



ပြည်ထောင်စုမြန်မာနိုင်ငံတော်အစိုးရ
 စိုက်ပျိုးရေး၊ မွေးမြူရေးနှင့် ဆည်မြောင်းဝန်ကြီးဌာ
 ကျေးလက်ဒေသဖွံ့ဖြိုးတိုးတက်ရေးဦးစီးဌာန

National Community Driven Development Project
 လူထုဖွံ့ဖြိုးမှုစီမံကိန်း၊ လှိုင်းဘွဲ့မြို့နယ်

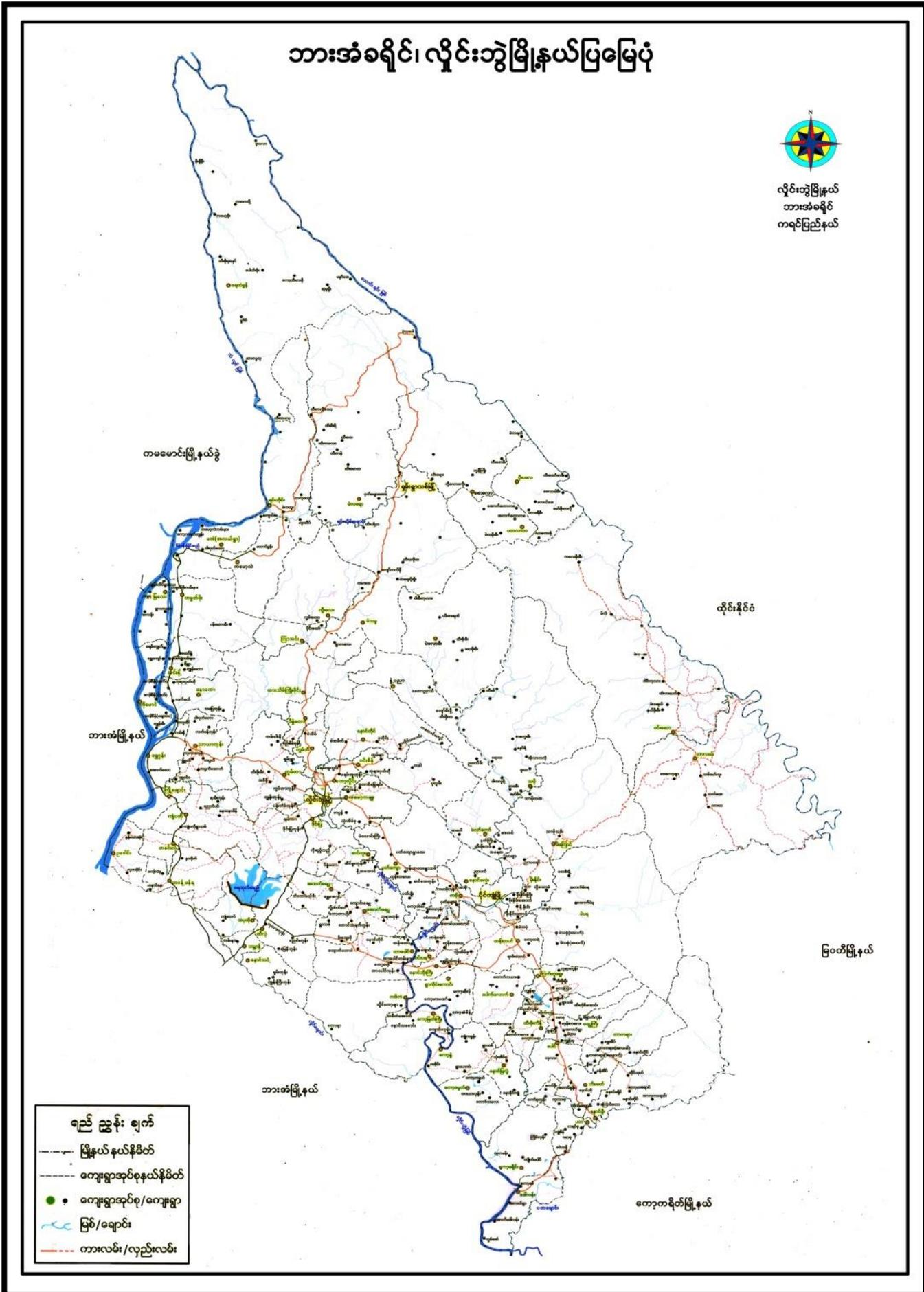
ကျေးရွာဖွံ့ဖြိုးရေးအစီအစဉ်



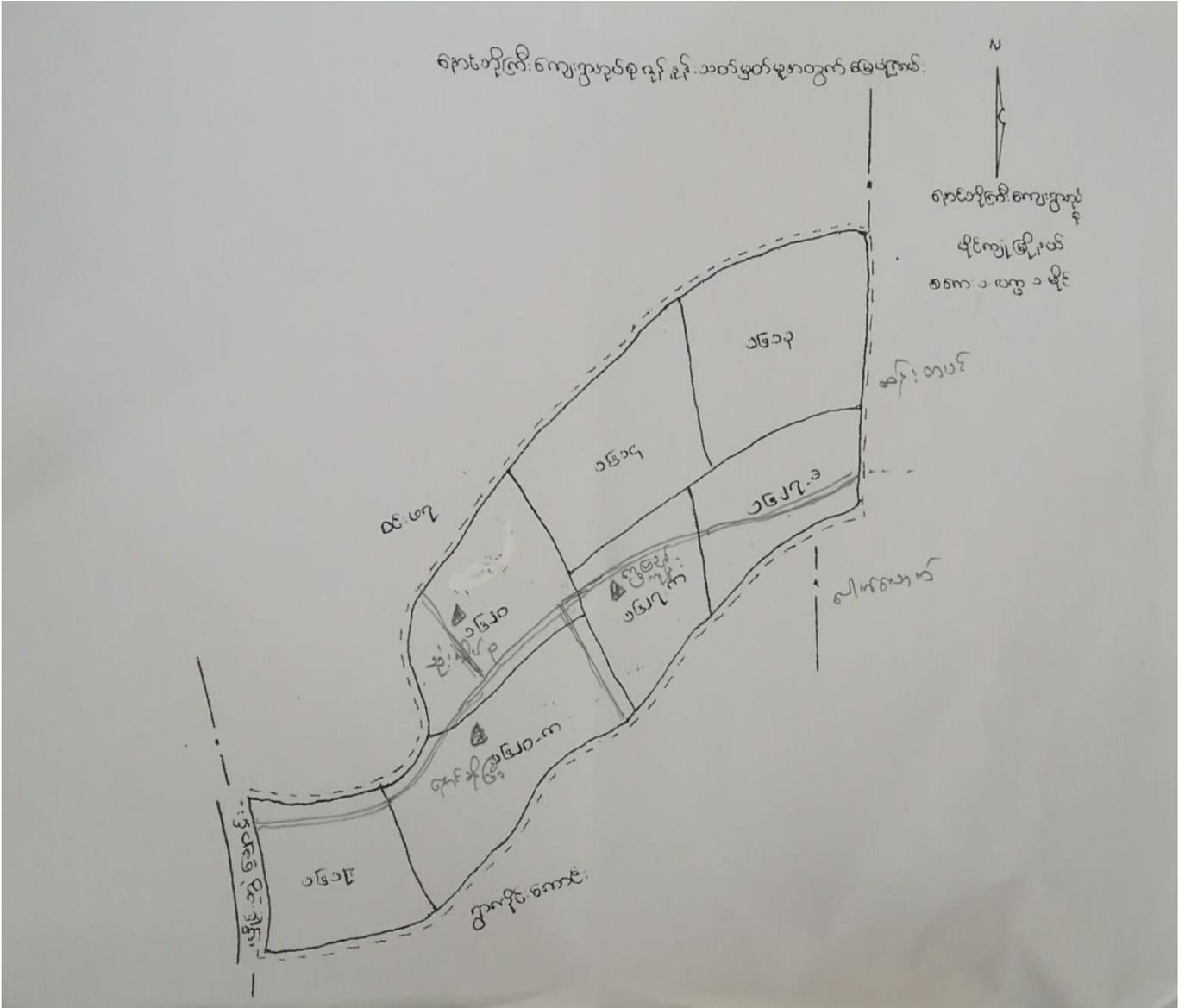
နောင်ဘိုကြီးကျေးရွာအုပ်စု
 သုံးအိမ်စုကျေးရွာ

မာတိကာ

<u>စဉ်</u>	<u>အကြောင်းအရာ</u>	<u>စာမျက်နှာ</u>
၁။	လှိုင်းဘွဲ့မြို့နယ်အခြေပြမြေပုံ	၁
၂။	ကျေးရွာမြေပုံ (တည်နေရာ)	၂
၃။	အုပ်စုတွင်ပါဝင်သော ကျေးရွာများစာရင်း	၃
၄။	ကျေးရွာအခြေခံအချက်အလက်များ (ကျေးရွာသမိုင်းကြောင်း)	၄-၅
၅။	လူထုပူးပေါင်းပါဝင်သော လူမှုဆန်းစစ်ခြင်းနှင့် အကဲဖြတ်ခြင်း လုပ်ငန်းစဉ် (PSA/PRA) အကျဉ်းချုပ်ဇယား	၆
၆။	ကျေးရွာဖွံ့ဖြိုးရေးအစီအစဉ်အတွက်အသုံးပြုခဲ့သော PRA tools တစ်ခုချင်းစီအတွက် သုံးသတ်ချက်များ	
	၁။ ကျေးရွာလူမှုရေးနှင့်အရင်းအမြစ်ပြမြေပုံ (Social Map)	၇-၈
	၂။ ရာသီခွင်ပြပြကွဲဒီဇိုင်း (Seasonal Cleander)	၉-၁၀
	၃။ ဥစ္စာနေကြွယ်ဝမှုပြဇယား (Wealth Ranking)	၁၁-၁၂
	၄။ ကျား၊မ ပင့်ကူအိမ်သုံးသပ်ခြင်း (Cob Web)	၁၃-၁၄
	၅။ အရင်းအမြစ်အသုံးချမှုပုံစံပြဇယား (Asset Mapping)	၁၅-၁၇
	၆။ အဖွဲ့အစည်းချိတ်ဆက်မှုပြဇယား (Veen Diagram).....	၁၈-၂၀
၇။	ကော်မတီဝင်များရွေးချယ်ခြင်းနှင့် ကျေးရွာဖွံ့ဖြိုးရေးအစီအစဉ် ဆောင်ရွက်မှုမှတ်တမ်း	၂၁
၈။	ကျေးရွာအချက်အလက်များ (PC 1)	၂၂-၂၅
၉။	စီမံကိန်းစက်ဝန်းအချိန်ဇယား (PC 2)	၂၆
၁၀။	ကျေးရွာဖွံ့ဖြိုးရေးဦးစားပေးအစီအစဉ် (PC 3)	၂၇-၃၀
၁၁။	အစည်းဝေးမှတ်တမ်းများ	၃၁-၃၂
၁၂။	ကဏ္ဍအလိုက်ဦးစားပေးဖွံ့ဖြိုးရေးလုပ်ငန်းစဉ်များ	၃၃



၂။ ကျေးရွာမြေပုံ (တည်နေရာ)



၃။ အုပ်စုတွင်ပါဝင်သော ကျေးရွာများစာရင်း

- ၁။ နောင်ဘိုကြီး
- ၂။ ရွှေပြည်ကုန်း
- ၃။ သုံးအိမ်စု

၄။ ကျေးရွာအခြေခံအချက်အလက်များ (ကျေးရွာသမိုင်းကြောင်း)

သုံးစိတ်စု ကျေးရွာ သမိုင်းကြောင်း

သုံးစိတ်စုကျေးရွာသည် ကရင်ပြည်နယ်၊ ဘားအံခရိုင်၊ လှိုင်ဘွဲ့မြို့နယ်၊ နောင်ကိုကြီးကျေးရွာအုပ်စုတွင် တည်ရှိသည်။ ရွာတစ်ရွာဖြစ်ပြီး လွန်သည်။ ဒွန်ပေါင်း (၁၀၀)ကျော်က တည်ရှိခဲ့သော ရွာတစ်ရွာ ဖြစ်ပါသည်။

ကျေးရွာတောင်တည်ထောင်စဉ်က အိမ်ခြေ အနည်းအကျဉ်းသာ ရှိသော်လည်း သုံးစိတ်စု ကျေးရွာဟု ခေါ်တွင် ကြောင်း သိရှိရပါသည်။ ယခုလက်ရှိတွင် သုံးစိတ်စု ကျေးရွာ၌ အိမ်ခြေ (၅၀)ကျော်နှင့် လူဦးရေ (၄၂၆) ဦးတို့ နေထိုင်လျက်ရှိပါသည်။ များသောအားဖြင့် လယ်ယာလုပ်ငန်းဖြင့်သာ အသက်မွေးဝမ်းကျောင်း ဖြုဖြုတ် တစ်ဖက် နှင့် သွားရောက်လုပ်ငန်းရှင် ရရှိလာသော ဝင်ငွေများတို့လည်း မှီခိုကြရပါသည်။

သုံးစိတ်စုကျေးရွာ၏ အခြေအနေအထားတွင် ကောဇာတီးများနှင့် လက်ဖက်ရည်များ တည်ရှိပြီး အနောက်ဘက်တွင် ဝင်းပရကျေးရွာ အုပ်စု သုံးစိတ်စုကျေးရွာ၊ တောင်ပက်တွင် နောင်ကိုကြီးကျေးရွာ၊ မြောက်ပက်တွင် ကရင်တော် ကျေးရွာတို့ အနီးအနား တည်ရှိကြပါသည်။

သုံးစိတ်စုကျေးရွာတွင် ဈေးယခင်မှ စ၍ ယခုအချိန်ထိ ကရင်လူမျိုးများသာ နေထိုင်ကြပြီး၊ ဗုဒ္ဓဘာသာ စစ်မျိုးတည်းကိုသာ ယုံကြည်ကိုးကွယ် ကြပါသည်။ သုံးစိတ်စုကျေးရွာ၌ အာဟာရ အဆောက်အအုံ သီးသန့်တည်ဆောက်ထားခြင်းမရှိပဲ နောင်ကိုကြီး ကျေးရွာရှိ ဆူနီတော် ကြီးကျောင်းများတွင်သာ အာဟာရအဆောက်အအုံ ၈၀၀ ကျော် ဆောင်ရွက်ကြပါသည်။

သုံးစိမ်စုဈေးခွာသည် ခွာတစ်ခွာအနေဖြင့် သီးသန့်၊ ရပ်တည် နေထိုင်လည်း နောင်ဘိုကြီးဈေးခွာနှင့် ကပ်လျက်တွင် တည်ရှိပါသဖြင့် ပညာရေး၊ လှုပ်ရှားရေးနှင့် အခြားသော လူမှု ဖွဲ့စည်းမှု အဖွဲ့အစည်းတွင် နောင်ဘိုကြီး ဈေးခွာနှင့် တပ်တူထပ်မျှ ပူးပေါင်း ဆောင်ရွက်ပေး ဖြစ်ကြပါသည်။ နောင်ဘိုကြီး ဈေးခွာ အခြေခံ ပညာ အထက်တန်းကျောင်းသည် နောင်ဘိုကြီး ဈေးခွာနှင့် သုံးစိမ်စု ဈေးခွာကို ခြား၍ သုံးစိမ်စုဈေးခွာနှင့် ကပ်လျက်တွင် တည်ရှိ ပါသည်။

• သုံးစိမ်စုဈေးခွာ အနေဖြင့် (၁၉၈၀) ခုနှစ်စဉ်ကပင် ကလေးများတွင် စစ်ဘေး စစ်ဒဏ်ကို ခံစားခဲ့ရပါသည်။ ထိုကာလ များတွင် ဈေးခွာရှိ နေထိုင်မှုများကို နှိပ်စက် နှိမ်နင်းမှုများ ဖြစ်ပေါ်ခဲ့ပြီး နေထိုင်ခက်ခဲကြရပါသည်။

ရှေးယခင်ကာလတွင် သုံးစိမ်စုဈေးခွာအနေဖြင့် လမ်းပန်း ဆက်သွယ်ရေး များစွာ ခက်ခဲခဲ့ပါသည်။ ၂၀၁၆ ခုနှစ်တွင် လှိုင်ကုမ္ပဏီ ဧကပေါင် - နောင်ဘိုကြီး) တံတား ဖွင့် ပြန် နှင့် ခဲ့ သကဲ့သို့ ထိုလှိုင်ကုမ္ပဏီ - ပတ - နဂူး လမ်း မကြီး ဖြီးစီးခဲ့ပါ သဖြင့် အဆင်ပြေ စောစောစွာ သွားလာနိုင်ကြပြီး ဖြစ်ပါသည်။

သို့ဖြစ်ပါ၍ သုံးစိမ်စုဈေးခွာ အနေဖြင့် လှုပ်ရှားရေး၊ ပညာရေး၊ မီးဖွားရေး စသည် လူမှုဖွဲ့စည်းမှု အဖွဲ့အစည်း အဖွဲ့အစည်း တစ်ခုခု ပို၍ အဆင်ပြေ စောစောစွာ ဖြီးစီး ဖွဲ့စည်း ထုတ်ဖော် ဆောင်ရွက် လျက် ရှိ ပါသည်။

၅။ လူထုပူးပေါင်းပါဝင်သော လူမှုဆန်းစစ်ခြင်းနှင့် အကဲဖြတ်ခြင်းလုပ်ငန်းစဉ် အကျဉ်းချုပ်ဇယား

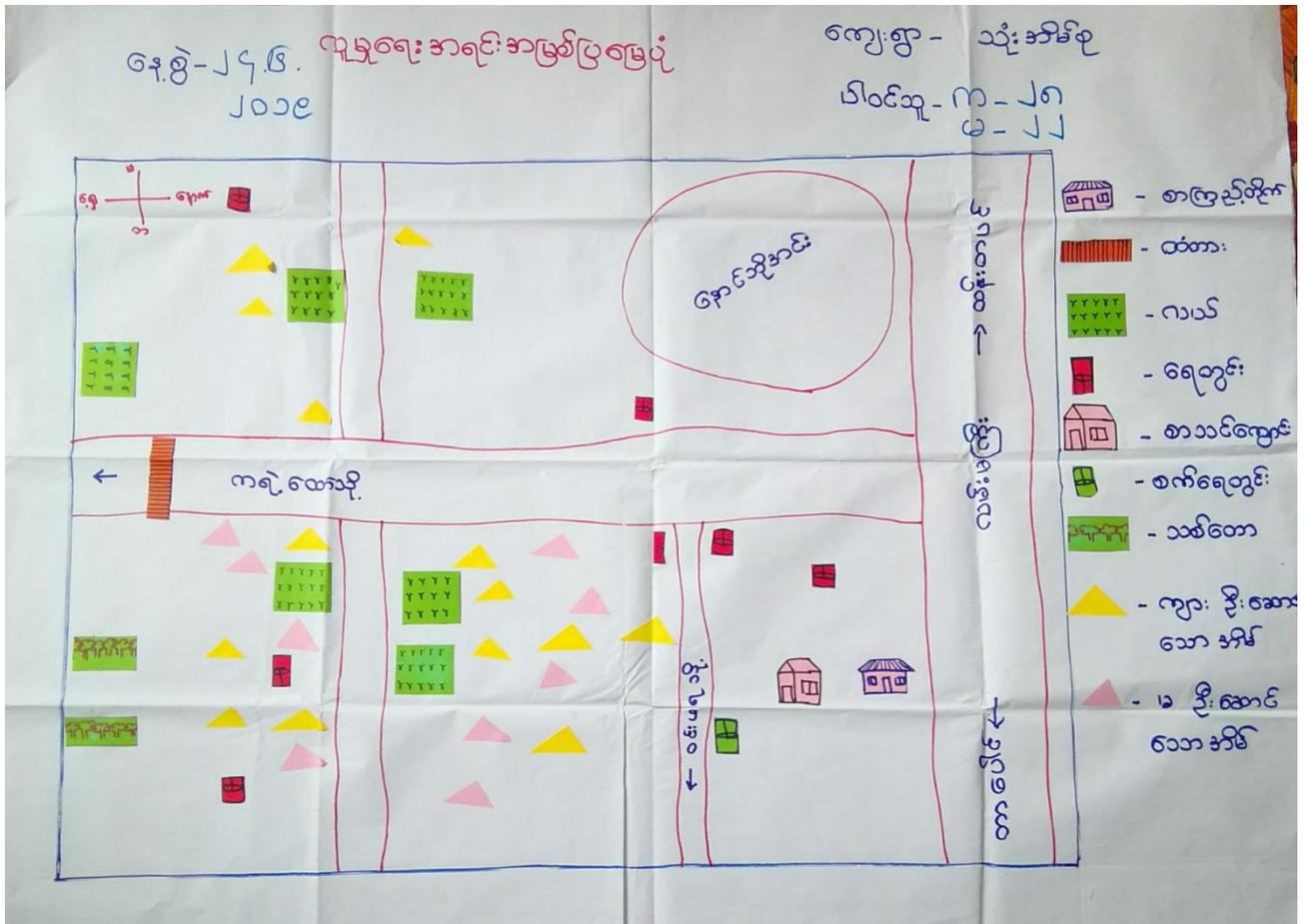
လူထုဗဟိုပြုစီမံကိန်း
လူမှုဆန်းစစ်ချက် (PRA) နှင့် သက်ဆိုင်သော အချက်အလက်များ

ကျေးဇူးတင်စွာ ညံ့မိတ်စု
ကျေးဇူးတင်စွာ ၇၉၅၇၆

စဉ်	ဆွေးနွေးခွဲ စာချုပ်အစွဲ	အကြောင်းအရာများ	ဆွေးနွေးဆောင်ရွက်ခဲ့သော သူများ ဝါးအဖွဲ့		ပါဝင်သူ သူ၏ အတွက်
			လူဦး ရေ	မ	
၁။	၂၄.၆.၁၉	လူမှုအရင်းအမြစ်၏ ဖြစ်ပေါ်မှုနှင့် ဆန်းစစ်ချက်များ	၂၈	၂၂	၅၀
၂။	၂၄.၆.၁၉	ဒုက္ခရောက်ရှိနေသည့် အခြေအနေအထား နှင့် ဆန်းစစ်ချက်များ	၂၈	၂၂	၅၀
၃။	၂၄.၆.၁၉	ကျေးဇူးတင်စွာ အဖွဲ့အစည်း ပါဝင်ဆောင်ရွက်မှု နှင့် စီမံခန့်ခွဲမှု အခက်အခဲများ ဖြစ်ပေါ်မှု နှင့် ဆန်းစစ်ချက်များ	၂၈	၂၂	၅၀
၄။	၂၄.၆.၁၉	ရာသီနှင့် ဖြစ်ပေါ်မှု အခြေအနေအထား နှင့် ဆန်းစစ်ချက်များ	၂၈	၂၂	၅၀
၅။	၂၄.၆.၁၉	ပစ္စည်းအားဖြည့်ဆည်း ထပ်မံဖြည့်ဆည်း ဆန်းစစ်ချက်များ	၂၈	၂၂	၅၀
၆။	၂၄.၆.၁၉	ပစ္စည်းအားဖြည့်ဆည်း ထပ်မံဖြည့်ဆည်း ဆန်းစစ်ချက်များ ဖြစ်ပေါ်မှု အခြေအနေအထား နှင့် ဆန်းစစ်ချက်များ	၂၈	၂၂	၅၀

၆။ ကျေးရွာဖွံ့ဖြိုးရေးအစီအစဉ်အတွက်အသုံးပြုခဲ့သော PRA tools တစ်ခုချင်းစီအတွက် သုံးသတ်ချက်များ

၁။ ကျေးရွာလူမှုရေးနှင့်အရင်းအမြစ်ပြမြေပုံ (Social Map)



၂။ ရာသီခွင်ပြုပြင်မှု (Seasonal Cleander)

နေ့စွဲ-၂၄.၆.၁၉ ရာသီခွင်ပြုပြင်မှု

ကျေးရွာ - သုံးဘိမ်စု

ပေါင်သို့ - ၈-၂၈
မ-၂၂

အကြောင်းအရာ	၁၄.၆	၁၅.၆	၁၆.၆	၁၇.၆	၁၈.၆	၁၉.၆	၂၀.၆	၂၁.၆	၂၂.၆	၂၃.၆	၂၄.၆
ရာသီဥတု	☀	☀	☁	☁	☁	☁	☁	☁	☁	☁	☁
ဆိုက်ပျိုးရေး	-	၁	၁	၁	-	၁	၁	၁	၁	၁	၁
ပွဲတော်	မရှိ	မရှိ	မရှိ	မရှိ	မရှိ	မရှိ	မရှိ	မရှိ	မရှိ	မရှိ	မရှိ
ဝင်ငွေ /	-	-	-	-	-	-	-	+	+	+	+
အားလပ်ချိန်	-	-	-	-	-	-	-	-	-	-	-

ဥစ္စာစာကြွယ်ဝခြင်း

ကျေးဇူးပြု၍ အဖွဲ့ဝင်များ၏ အားပေးမှုများ

ကျေးဇူးပြု၍ အဖွဲ့ဝင်များ၏ အားပေးမှုများ

ကျေးဇူးပြု၍ အဖွဲ့ဝင်များ၏ အားပေးမှုများ

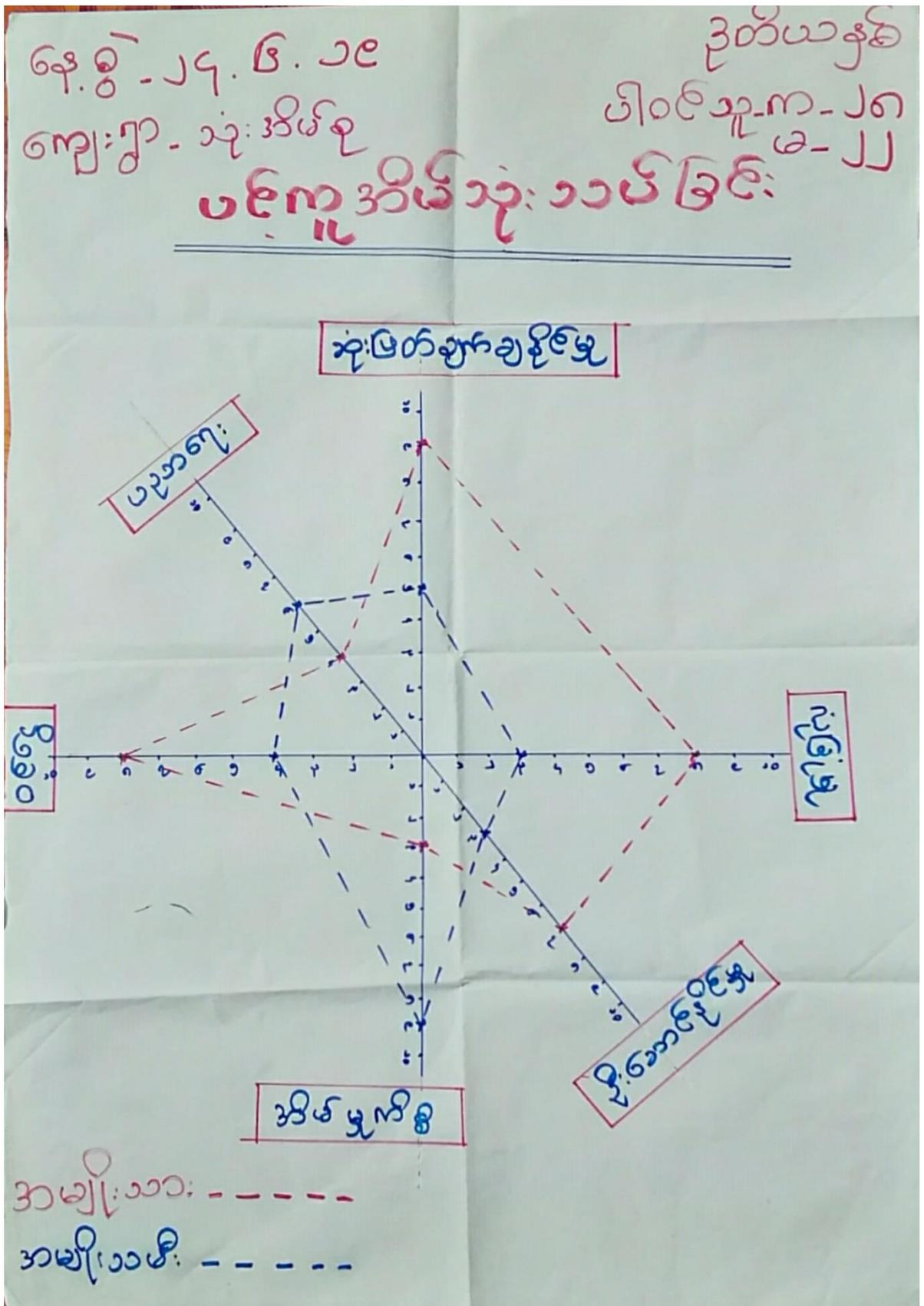
ရက်စွဲ - ၂၄.၉.၂၀၁၉

အင်္ဂါ၊ ဤကွယ်လွန်သော အချိန်မှာ (၂၅) နေ့၊
မောင်၊ မောင်၊ အချိန်မှာ (၂၅) နေ့၊ မေတ္တာ ပေးသော အချိန်မှာ
၂၅) နေ့ ဖြစ်သည်။

အင်္ဂါ၊ ဤကွယ်လွန်သော အချိန်မှာ (၂၅) နေ့၊
မောင်၊ မောင်၊ အချိန်မှာ (၂၅) နေ့၊ မေတ္တာ ပေးသော အချိန်မှာ
၂၅) နေ့ ဖြစ်သည်။

အင်္ဂါ၊ ဤကွယ်လွန်သော အချိန်မှာ (၂၅) နေ့၊
မောင်၊ မောင်၊ အချိန်မှာ (၂၅) နေ့၊ မေတ္တာ ပေးသော အချိန်မှာ
၂၅) နေ့ ဖြစ်သည်။

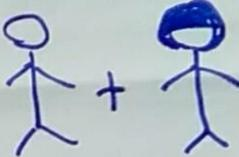
ပူးပေါင်းပါဝင်အဖွဲ့ဝင်များ - ကျေးဇူးပြု၍ အဖွဲ့ဝင်များ၏ အားပေးမှုများ



နေ့စွဲ- ၂၄.၆.၁၉

ကျေးရွာ - သုံးခါးခါး
 ပါဝင်သူ - ၅၀

ကျား - ၁၈၊ ရှေးရာ အရင်းအမြစ် သုံးစွဲမှုပုံစံ

က	ခ	က + ခ
		
ထွေလာ	အပ်ချုပ်စက်	ဆိုလာမီး TV စာထင်ကျောင်း လမ်း တံတား ရာဘာခြံ ကား / ဆိုင်ကယ် ဆန်စက် ဇရပ် ရေတွင်း စက်ဘီး ကြွားအင်း ဦး၊ ဆိတ်၊ ကျွဲ ဝက်၊ ကြောက် မီးစက် လယ်ကွင်း

နေ့စွဲ - ၂၄. ၆ . ၁၉

ကျေးဇူး - သုံးအိမ်ရာ

ပါဝင်သူ - ၅၀

ကျား - ၁ ရေးရာ အရင်း အမြစ် ထိန်းချုပ်မှု



ရေတွင်း

ကား

လယ်

ဆန်စက်

ပဲခင်း

အွေ့

ကျွဲ၊ နွား၊ ဆိတ်

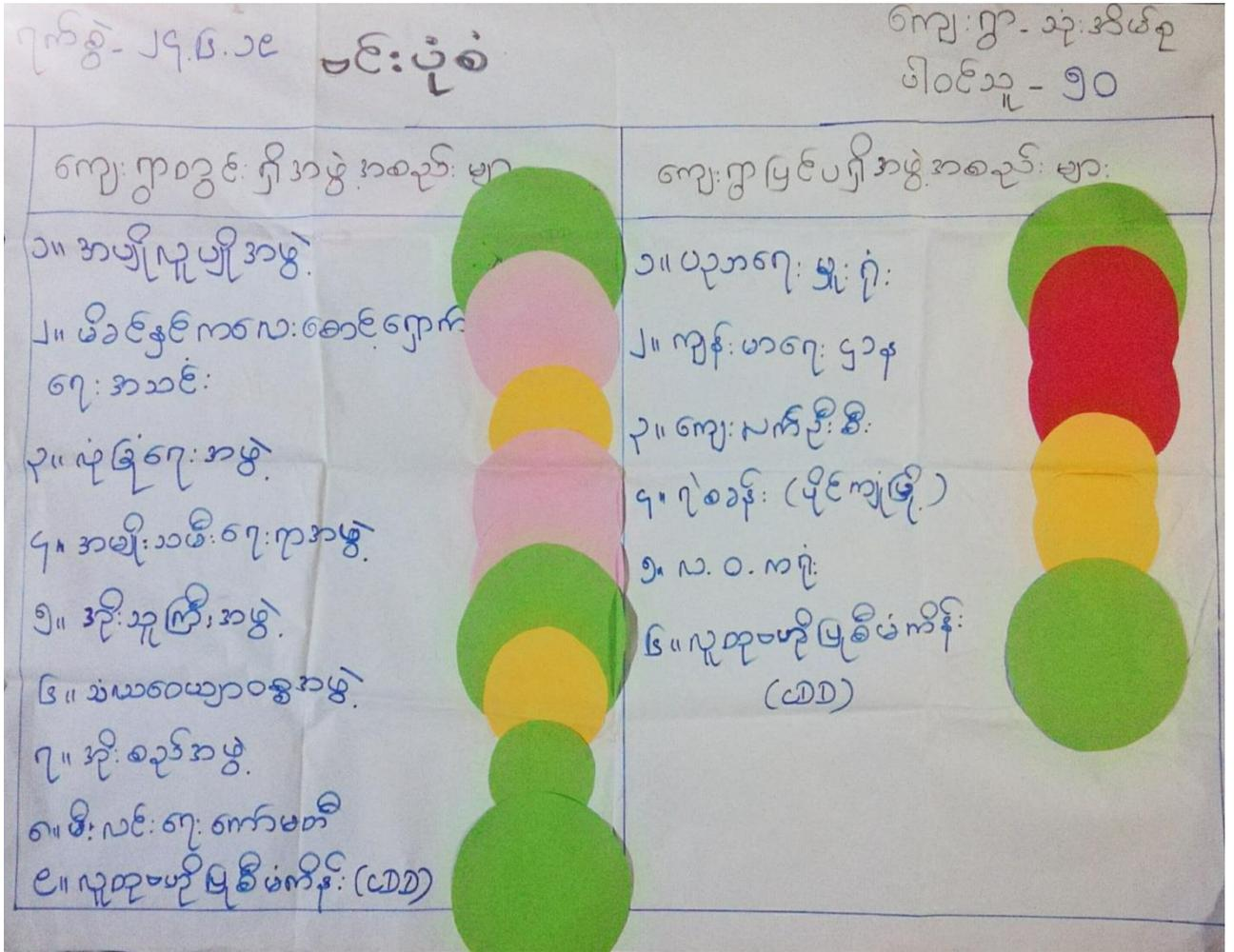
ရော်တာဖြုံ

လမ်း

တံတား

ဇရပ်

၆။ အဖွဲ့အစည်းချိတ်ဆက်မှုပြဇယား (Veen Diagram)



၇။ ကော်မတီဝင်များရွေးချယ်ခြင်းနှင့် ကျေးရွာဖွံ့ဖြိုးရေးအစီအစဉ် ဆောင်ရွက်မှုမှတ်တမ်း



၈။ ကျေးရွာအချက်အလက်များ(PC 1)

ပုံစံ - ၈ - ၁ ကျေးရွာအခြေခံအချက်အလက်များ (Form PC 1)

လမ်းညွှန်ချက်၊ ကျေးရွာတစ်ရွာသို့ ပထမဆုံးမိသားစုဆက်စပ်သွားရောက်သောအခါ လူထုစည်းရုံးရေးမှ ကျေးရွာခေါင်းဆောင်များအားကျေးရွာအချက်အလက်များကိုမေတ္တာရပ်ခံ၍တောင်းခံရသည်။ ဤအချက်အလက်များကိုစီမံကိန်းမိတ်ဆက်အစည်းဝေးပတ်ဝန်းကျင်တောင်းခံရမည်။ စီမံကိန်းမိတ်ဆက်အစည်းဝေးတွင် လူထုစည်းရုံးရေးမှူးသည် ဤအချက်အလက်များစစ်ဆေးပြီး မှန်ကန်အောင်ပြုလုပ်ရမည်။ ပြီးနောက်တွင် လူထုစည်းရုံးရေးမှူးမှ သတင်းအချက်အလက်ထံသို့ Tablets မှ ဖြည့်သွင်းရမည်။

ကျေးရွာခေါင်းဆောင် အမည် ဦးအာမွေ	ကျေးရွာခေါင်းဆောင်၏ ဖုန်းနံပါတ် ၀၉ ၇၇၃၄၃၄၇၄၅	လူထုစည်းရုံးရေးမှူး၏အမည် ဒေါ်ခေါ် မမကော
ပြည်နယ်/တိုင်းဒေသကြီး ကရင်	မြို့နယ် ကျွန်းဘွဲ့	ကျေးရွာအုပ်စု ကော့ခိုက်
		ကျေးရွာ သုံးဒါမ်စု

က။ လူဦးရေ

လူမျိုးစု	အိမ်ထောင်စုအရေအတွက်	ကိုးကွယ်သည့်ဘာသာ	အိမ်ထောင်စုအရေအတွက်
လူမျိုးစု (၁) ကရင် (ပျို)	၈၁	ဘာသာ(၁) ဗုဒ္ဓ	၈၁
လူမျိုးစု (၂)-----		ဘာသာ(၂)-----	
လူမျိုးစု (၃)-----		ဘာသာ(၃)-----	
လူမျိုးစုရော-----		ဘာသာရော-----	
အခြား			
	အရေအတွက်		
ပသန်စွမ်းသူများ	၃		
သက်ကြီးရွယ်အိုများ (၆၅ နှစ် နှင့် အထက်)	၂၁		
စစ်ဘေးရှောင်	-		

	အမျိုးသား(အရေအတွက်)	အမျိုးသမီး(အရေအတွက်)	စုစုပေါင်းအရေအတွက်
လူဦးရေ	၂၁၁	၂၁၉	၄၂၀
လူမျိုးစု (၁) ကျစ်-ယို	၂၁၁	၂၁၉	၄၂၀
လူမျိုးစု (၂)-----			
လူမျိုးစု (၃)-----			
အခြား			
အိမ်ထောင်ဦးစီး	၅၅	၂၆	၈၁

(ခ)အခြေခံအဆောက်အအုံ အသုံးအဆောင်များ

စာသင်ကျောင်း	အမှတ် ခြံစံပါ	ကျန်းမာရေး	အမှတ် ခပ်ပါ	တာဝန်ရှိသူအဆောက် အအုံများ	အမှတ် ခြံစံပါ
အထက်တန်းကျောင်း	<input type="checkbox"/>	ဆေးရုံ	<input type="checkbox"/>	စေတီ	<input type="checkbox"/>
အလယ်တန်းကျောင်း	<input type="checkbox"/>	ကျန်းမာရေးဌာန	<input type="checkbox"/>	ဘုန်းကြီးကျောင်း	<input type="checkbox"/>
မူလတန်းကျောင်း	<input type="checkbox"/>	ကျန်းမာရေးဌာနခွဲ	<input type="checkbox"/>	ဟိန္ဒူဘုရားကျောင်း	<input type="checkbox"/>
မူကြိုကျောင်း	<input type="checkbox"/>	ဆေးပေးခန်း	<input type="checkbox"/>	ခရစ်ယာန်ကျောင်း	<input type="checkbox"/>
အခြား	<input type="checkbox"/>	အခြား	<input type="checkbox"/>	ဝလီ	<input type="checkbox"/>
				အခြား	<input type="checkbox"/>
မှတ်ချက်		မှတ်ချက်		မှတ်ချက်	

(ဂ) ကျွမ်းကျင်သူများမှတ်တမ်း (ကျေးရွာတွင်နေထိုင်သော သို့မဟုတ် တခြားရွာမှလာရောက်သောကျွမ်းကျင်သူများ)

(၁) စာသင်ကျောင်း			(၂) ကျန်းမာရေး			(၃) လက်မှုပညာ	
	ရွာတွင်နေထိုင်သူ	အခြားရွာမှလာသူ		ရွာတွင်နေထိုင်သူ	အခြားရွာမှလာသူ		ရွာတွင်နေထိုင်သူ
မူလတန်းပြဆရာ/မ	<input checked="" type="checkbox"/>	<input type="checkbox"/>	ဆရာဝန်	<input type="checkbox"/>	<input type="checkbox"/>	လက်သမား	<input checked="" type="checkbox"/>
အထက်တန်းပြဆရာ/မ	<input type="checkbox"/>	<input type="checkbox"/>	လက်ထောက်ကျန်းမာရေးမှူး	<input type="checkbox"/>	<input type="checkbox"/>	ပန်းရံ	<input checked="" type="checkbox"/>
အလယ်တန်းပြဆရာ/မ	<input type="checkbox"/>	<input type="checkbox"/>	အမျိုးသမီးကျန်းမာရေးဆရာမ	<input type="checkbox"/>	<input type="checkbox"/>	လျှပ်စစ်ကျွမ်းကျင်ပီးသမား	<input type="checkbox"/>
မူကြိုဆရာ/မ	<input type="checkbox"/>	<input type="checkbox"/>	သားဖွားဆရာမ	<input type="checkbox"/>	<input type="checkbox"/>	ရေပိုက်သွယ်သူ	<input type="checkbox"/>
အခြား	<input type="checkbox"/>	<input type="checkbox"/>	ပြည်သူ့ကျန်းမာရေးလုပ်သား	<input type="checkbox"/>	<input type="checkbox"/>	စက်ပြင်ဆရာ	<input type="checkbox"/>
မှတ်ချက်			မှတ်ချက်			မှတ်ချက်	

(ဃ) ကျေးရွာသို့ ရောက်ရှိနိုင်သည့်လမ်းအခြေအနေ / ကျေးရွာတစ်ရွာသည် ၎င်း၏ကျေးရွာအုပ်စုနှင့် ဆက်သွယ်ထားသောလမ်းအခြေအနေ (အောက်ပါတို့ကိုပိုင်းပါ)

ကျောက်ကြမ်းလမ်း: ကတ္တရာလမ်း: ကွန်ကရစ်လမ်း: မော်တော်ဆိုင်ကယ်လမ်း:
 ကျောက်ခင်းလမ်း: မြေသွားလမ်း: လူသွားလမ်း: အခြား: _____

(င) ကျေးရွာဖွံ့ဖြိုးမှုစီမံချက်

(၁) လူထုဗဟိုပြုစီမံကိန်းမတင်မီ ဤကျေးရွာတွင်ကျေးရွာဖွံ့ဖြိုးမှုစီမံချက်ရှိခဲ့ပါသလား?

ပိုင်းပါ
ရှိပါသည်/မရှိပါ/မသိပါ

(၂) ရှိခဲ့ပါလျှင် ဤစီမံချက်ကို မည်သည့် ခုနှစ်တွင်ပြင်ဆင်ခဲ့ပါသနည်း?

နှစ်-----/မသိပါ

(၃) ဤစီမံချက်ကို မြို့နယ်မှအတည်ပြုခဲ့ပါသလား?

ပြုခဲ့ပါသည်/မပြုခဲ့ပါ /မသိပါ

(၁) ခရီးအကွာအဝေး

(၁) ဤကျေးရွာ၏ပဟိုမှ၎င်းကျေးရွာအုပ်စု၏ပဟိုအထိခရီးခိုင်းမည်မျှကွာဝေးသနည်း? ခိုင်း-----/မသိပါ

(၂) ဤကျေးရွာမှ ၎င်းကျေးရွာအုပ်စုပဟိုအထိသွားလာရာတွင်ကြာမြင့်သည့်အချိန်။

ခြောက်သွေ့ရာသီတွင်ကြာချိန်-----^{၂၀/၆}-----ထော်လာရီ/မော်တော်ဆိုင်ကယ်/ခြေလျင်/လား/မော်တော်ဘုတ်/
အခြား-----

မိုးရာသီတွင်ကြာချိန်-----^{၂၀/၆}-----ထော်လာရီ/မော်တော်ဆိုင်ကယ်/ခြေလျင်/လား/မော်တော်ဘုတ်/
အခြား-----

(ဆ) ပတ်ဝန်းကျင်ဆိုင်ရာသဘာဝဘေးအန္တရာယ်

ဤကျေးရွာတွင်ကြေးခြင်းကဲ့သို့ သဘာဝဘေးအန္တရာယ်ကျရောက်ဖူးခြင်း ရှိပါသလား။

ရှိပါ ရှိပါသည် ရှိလျှင်ဖော်ပြပါ-----

(ဇ) ကျေးရွာတွင် ဖွဲ့စည်းထားသော အဖွဲ့အစည်းများ

လူထုပဟိုပြုစီမံကိန်းမတိုင်မီ ဤကျေးရွာတွင် ကျေးရွာဖွံ့ဖြိုးရေးအတွက် အစိုးရ(သို့)ရွာသားများကိုယ်တိုင်(သို့) စီမံကိန်းတစ်
ဖွဲ့စည်းထားသည့် အဖွဲ့အစည်းများရှိပါသလား။

(၁) -----

(၂) -----

(ဈ) အထွေထွေအုပ်ချုပ်ရေး ဦးစီးဌာန (GAD) မှ မှတ်တမ်းတင်ထားခြင်း

ဤကျေးရွာသည် အထွေထွေအုပ်ချုပ်ရေး ဦးစီးဌာန (GAD) မှ မှတ်တမ်းတင်ထားမှု ရှိပါသလား။

မရှိပါ ရှိပါသည်

ကျေးရွာခေါင်းဆောင်

အမည် ^{ဦးစောဗွင်}

လက်မှတ် ^[Signature] နေ့စွဲ ၂၀၂၁.၅.၂၀၁၉

လူထုပဟိုရေးရာမှူး

အမည် ^{ဒေါ်ဗျိုမမဇော်}

လက်မှတ် ^[Signature] နေ့စွဲ ၂၀၂၁.၅.၂၀၁၉

၉။ စီမံကိန်းစက်ဝန်းအချိန်ဇယား(PC 2)

ပုံစံ - ၀ - ၂ - စီမံကိန်းစက်ဝန်းအချိန်ဇယား (PC 2)

လမ်းညွှန်ချက်၊ သက်ဆိုင်ရာလူထုစည်းရုံးရေးမှူး/လက်ထောက်နည်းပညာမှူးများမှ စီမံကိန်းစက်ဝန်းအဆင့်တစ်ခုစီပြီးစီးတိုင်း ကျေးရွာနှင့် ကျေးရွာအုပ်စုအတွက် ကြိုပုံစံကို ဖြည့်သွင်းရမည်။

စည်းရုံးရေးမှူး/ဝန်ထမ်း အမည် ဒေါ်မျိုးမမေ၊

နေ့စွဲ ၅.၇.၂၀၁၉ စက်ဝန်းအားအမှတ်ခြစ်ပါ စက်ဝန်း(၁) မှစက်ဝန်း(၂) စက်ဝန်း(၃) စက်ဝန်း(၄)

ပြည်နယ်/တိုင်း ကချင်၊ မြို့နယ် ကျွန်းမော်၊ ကျေးရွာအုပ်စု ကျွန်းမော်မြို့၊ ကျေးရွာ သုံးဘိမ်

စီမံကိန်းဆောင်ရွက်မှုအဆင့်များ	နေ့စွဲ		အစည်းအဝေးတွင်တက်ရောက်သူအရေအတွက်					အိမ်ထောင်စုပေါင်း	အိမ်ထောင်စု %
	စတင်သည့်နေ့	ပြီးဆုံးသည့်နေ့	အမျိုးသားအရေအတွက်	အမျိုးသမီးအရေအတွက်	အိမ်ထောင်စုအရေအတွက်	လူမျိုးစုတက်ရောက်သူအရေအတွက်နှင့် လူမျိုးစုအမည်			
၁။ ကျေးရွာစီမံကိန်း မိတ်ဆက်အစည်းအဝေး	၂၄.၆.၁၉	၂၄.၆.၁၉	၂၈	၂၂	၅၀	၅၀ ကျွန်းမော်	၈၁	၉၁.၇၃%	
၂။ ကျေးရွာဖွံ့ဖြိုးရေး စီမံချက်ရေးဆွဲခြင်းအစည်းအဝေး	၂၄.၇.၁၉	၂၄.၇.၁၉	၂၈	၂၂	၅၀	၅၀ ကျွန်းမော်	၈၁	၉၁.၇၃%	
၃။ ကျေးရွာအုပ်စု လုပ်ငန်းဆုံးဖြတ်ချက်ချသည့် အစည်းအဝေး									
၄။ မြို့နယ်အဆင့် စီမံကိန်းရေးဆွဲရေးနှင့် အကောင်အထည်ဖော်ရေးကော်မတီ၏ စီမံကိန်း သုံးသပ်မှု အစည်းအဝေး			မလို	မလို	မလို	မလို			
၅။ မြို့နယ် စီမံကိန်းရေးဆွဲရေးနှင့် အကောင်အထည်ဖော်ရေး ကော်မတီ၏ဆုံးဖြတ်မှုကို ရွာသို့ အသိပေး အကြောင်းကြားသည့် အစည်းအဝေး									
၆။ စီမံကိန်းလုပ်ငန်းခွဲစီမံချက်ရေးဆွဲခြင်း အစည်းအဝေး									
၆.၁။ စီမံကိန်းလုပ်ငန်း အကောင်အထည်ဖော်ရေးအစီအစဉ် ရေးဆွဲခြင်း									

ပုံစံ - ၈ - ၃ ကျေးရွာဖွံ့ဖြိုးရေး ဦးစားဥပဒေအစီအစဉ် (Form PC 3)

လမ်းညွှန်စွာ အဆင့်(၃) ကျေးရွာဖွံ့ဖြိုးရေးအစည်းအဝေး ဦးဆုံးသောအခါ ကျေးရွာပီပီကိန်း အထောက်အကူပြု ကော်မတီသည် လူထုစည်းရုံးရေးမှူးအကူအညီဖြင့် ဤပုံစံကိုပြည့်စုံအောင် ဖြည့်သွင်းရမည်။

လူထုစည်းရုံးရေးမှူး/ဝန်ထမ်း အမည် ဒေါ်မာမာ

နေ့စွဲ ၂၄.၉.၁၉ ဝက်ဝန်းအား အမှတ်ခြစ်ပါ (✓) ဝက်ဝန်း(၁) ဝက်ဝန်း(၂) ဝက်ဝန်း(၃) ဝက်ဝန်း(၄)

ပြည်နယ်/တိုင်း ကရင် မြို့နယ် မုတ်တူ ကျေးရွာအုပ်စု ကျေးရွာ ကျေးရွာ သုံးပိတ်စု

၈။ အထောက်အပံ့အကူအညီပေးရေးအဖွဲ့ဝင်များ - ယခုလက်ရှိအခြေအနေတွင် ဤကျေးရွာဖွံ့ဖြိုးတိုးတက်ရေးအတွက် အဓိက အထောက်အပံ့အကူအညီပေးမည့် ပည်ထောင်စုများဖြစ်ပါသည်။ (အမျိုးသား/သမီး အနည်းဆုံးအရေအတွက် ၅ ခုစီဖော်ပြပါ)

အမျိုးသား အဖွဲ့မှ တင်ပြသောအထောက်အပံ့အကူအညီပေးရေးအဖွဲ့ဝင်များ	အမျိုးသမီး အဖွဲ့မှ တင်ပြသောအထောက်အပံ့အကူအညီပေးရေးအဖွဲ့ဝင်များ
၁။ <u>လူထုစည်းရုံးရေးမှူး ဒေါ်မာမာ</u>	၁။ <u>ကျေးရွာအုပ်စု အဖွဲ့ဝင် ဒေါ်မာမာ</u>
၂။ <u>ကျေးရွာအုပ်စု အဖွဲ့ဝင် ဒေါ်မာမာ</u>	၂။ <u>ကျေးရွာအုပ်စု အဖွဲ့ဝင် ဒေါ်မာမာ</u>
၃။ <u>ကျေးရွာအုပ်စု အဖွဲ့ဝင် ဒေါ်မာမာ</u>	၃။ <u>ကျေးရွာအုပ်စု အဖွဲ့ဝင် ဒေါ်မာမာ</u>
၄။ <u>ကျေးရွာအုပ်စု အဖွဲ့ဝင် ဒေါ်မာမာ</u>	၄။ <u>ကျေးရွာအုပ်စု အဖွဲ့ဝင် ဒေါ်မာမာ</u>
၅။ <u>ကျေးရွာအုပ်စု အဖွဲ့ဝင် ဒေါ်မာမာ</u>	၅။ <u>ကျေးရွာအုပ်စု အဖွဲ့ဝင် ဒေါ်မာမာ</u>
၆။ <u>ကျေးရွာအုပ်စု အဖွဲ့ဝင် ဒေါ်မာမာ</u>	၆။ <u>ကျေးရွာအုပ်စု အဖွဲ့ဝင် ဒေါ်မာမာ</u>
၇။	၇။
၈။	၈။
၉။	၉။
၁၀။	၁၀။

၁။ မျှော်မှန်းခြင်း - နောင်လာမည့် (၅) နှစ် အတွင်း ကျေးရွာဖွံ့ဖြိုးရေး မျှော်မှန်းလျာထားချက်များအား တင်ပြပါ။

အမျိုးသားအဖွဲ့မှ တင်ပြသောမျှော်မှန်းချက်များ	အမျိုးသမီးအဖွဲ့မှ တင်ပြသောမျှော်မှန်းချက်များ
၁။ မျှော်စင် မြို့ရွာဟုမည်-	၁။ ရွာတွင်း၊ မင်း၊ ဖွားဖွား၊ မိုးသေ၊ သော၊ ကျိုင်း ဖွား၊ တွင်းမည်၊ ကောင်း၊ ဖွန်ဟူမည်-
၂။ ဘက်စုံဆုံးခန်းမရှိဟူမည်-	၂။ ဘက်စုံဆုံးခန်းမရှိဟူမည်-
၃။ မက်ရေ တွင်း၊ ရှိဟူမည်-	၃။ ဆုံး၊ မိမိမိနှင့် ကျွန်းကမ်း၊ ရွာတွင်း၊ ဘက် မင်း၊ ဖွားကောင်း၊ ဖွန်ဟူမည်-
၄။ ရွာတွင်း၊ မင်း၊ ဖွားဖွား၊ မိုး သေ၊ သော ကျိုင်း ဖွား တွင်းမိကောင်း၊ ဖွန်ဟူမည်-	၄။ ဆက်မိမိ ဆောင် ကောင်း၊ ဖွန်ဟူမည်-
၅။ မြေထိုကျောင်း ကား ရှိဟူမည်-	၅။ မဟာ သာသနာ့စက်ကိရိယာ မျှော်စင် ရှိဟူမည်-
၆။ ဆုံး၊ မိမိမိနှင့် ကျွန်းကမ်း၊ ရွာတွင်း၊ ဘက် မင်း၊ ဖွားကောင်း၊ ဖွန်ဟူမည်-	၆။ ဆုံး၊ မိမိမိနှင့် ဖွားကောင်း၊ မြို့၊ သွင်း၊ သော၊ မင်း၊ ဖွားကောင်း၊ ဖွန်ဟူမည်-

၈။ လူထုပီပဲကိန်း၏ လာမည့် (၄) နှစ်အတွက် အကျုံးဝင်သော ဦးစားပေး ဖွံ့ဖြိုးတိုးတက်မှု လုပ်ငန်း အစီအစဉ်များအားဖော်ပြပါ။

အ ဆင့်	ကျေးရွာအတွက် ဦးစားပေး ဖွံ့ဖြိုးတိုးတက်မှု လုပ်ငန်းစဉ်များ	အဆိုပြုသူ (အမျိုးသားများ/ အမျိုးသမီးများ/အမျိုးသား+ အမျိုးသမီး)	ခန့်မှန်းကုန်ကျ ပမိုတ်	အကျိုးပံ့ပေးခွင့်ရှိသူ ခန့်မှန်းခြေ အရေ အတွက်
၀	၅၈ တွင်းကျောက်ရာ ဖွဲ့စည်းရေး	မ.မာမိ.သာ + မ.မာမိ.သာ	၁၂,၀၀၀,၀၀၀	၄၃၀
၂	ဘက်စုံ သုံး သန့်၊ မ	။		။
၃	ပျားစင်စိုက်	မ.မာမိ.သာ		။
၄	စက်ရေ တွင်း	။		။
၅	သုံးမိတ်စုနှင့် ကျွေးကော် ဌာနတွင် ဘက်စုံ	မ.မာမိ.သာ		။
၆	သုံးမိတ်စုနှင့် ကျွေးကော် ဌာနတွင် ဘက်စုံ	မ.မာမိ.သာ		။
၇	သုံးမိတ်စုနှင့် ကျွေးကော် ဌာနတွင် ဘက်စုံ	မ.မာမိ.သာ		။

သ၊ လူထုပီပဲက်နိန်းဖါ လာမည့် (၄) နှစ်အတွက် အကျိုးပဝင်သော ဦးစားပေး ဖွံ့ဖြိုးတိုးတက်မှု လုပ်ငန်း အစီအစဉ်များအားဖော်ပြပါ။

အဆင့်	ကျေးရွာအတွက် ဦးစားပေး ဖွံ့ဖြိုးတိုးတက်မှု လုပ်ငန်းစဉ်များ	အဆိုပြုသူ (အမျိုးသားများ/အမျိုးသမီးများ/အမျိုးသား+အမျိုးသမီး)	အခန်းကဏ္ဍ
၀	မူကြိုစာချုပ်အောက်တွင်	မ.မျိုးသား	ပညာရေး အထောက်အပံ့ စိုက်ပျိုးရေး
၂	ဘဏ္ဍာရေးအဖွဲ့အစည်း	မ.မျိုးသမီး	
၃	လက်ထောက်၊ စက်မှုလုပ်ငန်း	"	
၄			
၅			

ခေါင်းထောင်၊ ကျေးရွာပီပဲက်နိန်းအထောက်အကူပြုကော်မတီမှ အတည်ပြုသည်။

အမည် ----- ဒေါ်နားဘောင် ----- လက်မှတ် ----- နေ့စွဲ ----- ၂၄.၆.၁၉ -----

