

ပြည်ထောင်စုသမ္မတ မြန်မာနိုင်ငံတော်အစိုးရ
စိုက်ပျိုးရေး၊ မွေးမြူရေးနှင့် ဆည်မြောင်းဝန်ကြီးဌာန
ကျေးလက်ဒေသဖွံ့ဖြိုးရေးဦးစီးဌာန



National Community Driven Development Project

လူထုဗဟိုပြုစီမံကိန်း
ကျေးလက်မြို့နယ်၊ ကရင်ပြည်နယ်
ကျေးရွာဖွံ့ဖြိုးရေးအစီအစဉ်



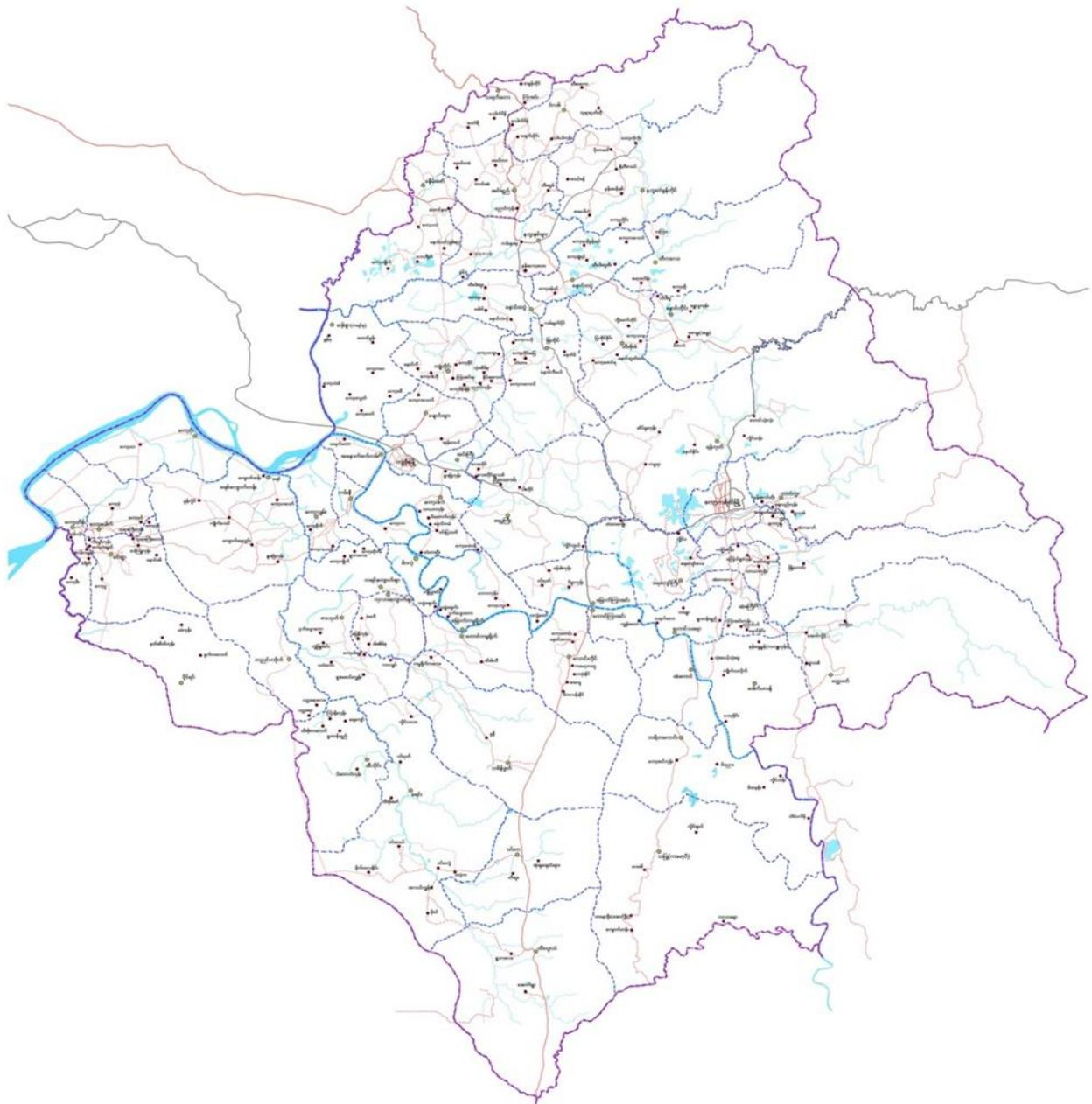
ပိုင်ရပ်ကျေးရွာအုပ်စု၊ မမဲကုန်းကျေးရွာ
၂၀၁၉ ခုနှစ်

မာတိကာ

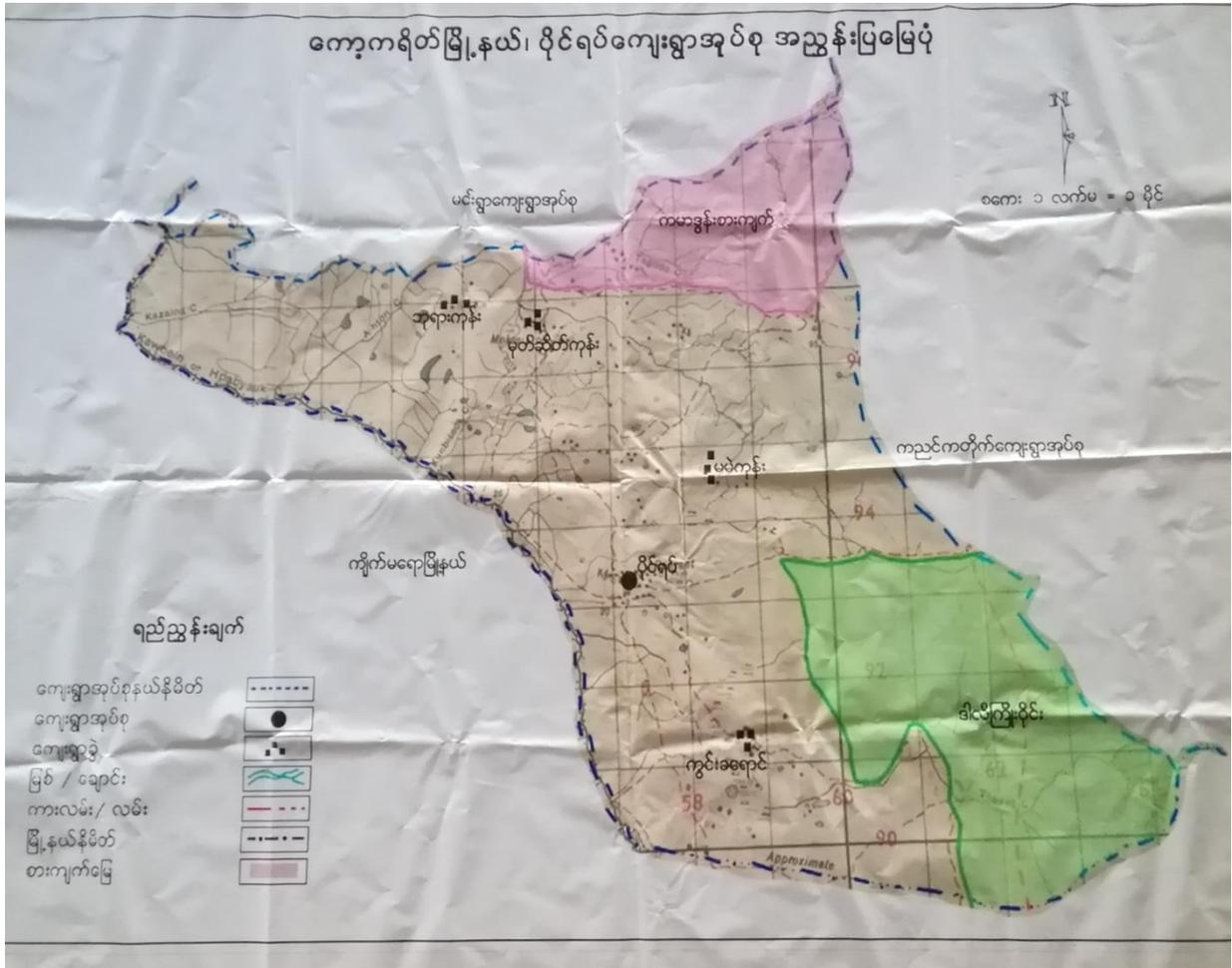
အကြောင်းအရာ	စာမျက်နှာ
၁။ ကော့ကရိတ်မြို့နယ် အခြေပြမြေပုံ	၂
၂။ ပိုင်ရပ်ကျေးရွာအုပ်စု အခြေပြမြေပုံ	၃
၃။ ပိုင်ရပ်ကျေးရွာအုပ်စုတွင်ပါဝင်သော ကျေးရွာများစာရင်း	၄
၄။ ကျေးရွာသမိုင်းကြောင်း နှင့် ကျေးရွာအခြေခံ အချက်အလက်များ	
၄.၁။ ကျေးရွာသမိုင်းကြောင်း	၅
၄.၂။ ကျေးရွာရှိ အိမ်ခြေ၊ အိမ်ထောင်စုနှင့် လူဦးရေ	၆
၄.၃။ တိုင်းရင်းသားလူမျိုးစုများ ဦးရေ	၆
၄.၄။ ထိခိုက်လွယ်သောအိမ်ထောင်စုများအရေအတွက်	၆
၄.၅။ ကျေးရွာတွင်းရှိအထောက်ပံ့ရရှိနိုင်သော အဆောက်အအုံများ	၆
၄.၆။ ကျေးရွာသူ/သားများ၏ အဓိက စီးပွားရေးလုပ်ငန်းများ	၆
၄.၇။ ကျေးရွာတွင်းပိုင်ဆိုင်မှု၊ မြေယာဧရိယာနှင့် သဘာဝသယံဇာတများ	၆
၄.၈။ ကျေးရွာတွင်းအခြားသက်ဆိုင်သော သတင်းအချက်အလက်များ.....	၆
၅။ လူထုပူးပေါင်းပါဝင်သော လူမှုဆန်းစစ်ခြင်းနှင့် အကဲဖြတ်ခြင်းလုပ်ငန်းစဉ် အကျဉ်းချုပ်ဖော်ပြချက်	၇
၆။ ကျေးရွာဖွံ့ဖြိုးရေးအစီအစဉ်အတွက်အသုံးပြုသော PRA Tool တစ်ခုချင်းစီ၏ သုံးသပ်ချက်များ	
၆.၁။ ကျေးရွာလူမှုရေးနှင့် အရင်းအမြစ်ပြမြေပုံ (Social and Resource Map)	၈-၉
၆.၂။ ရာသီခွင်ပြ-ပြက္ခဒိန် (Seasonal Calendar)	၁၀-၁၁
၆.၃။ ဥစ္စာဓနကြွယ်ဝမှုအဆင့်သတ်မှတ်ခြင်း (Wealth Ranking)	၁၂-၁၃
၆.၄။ ကျား-မ ပင့်ကူအိမ်သုံးသပ်ခြင်း (Spider Diagram)	၁၄-၁၅
၆.၅။ ပိုင်ဆိုင်မှုသုံးသပ်ခြင်း (Asset Mapping)	၁၆-၁၇
၆.၆။ အဖွဲ့အစည်းချိတ်ဆက်မှုဖော်ပြချက် (Venn diagram)	၁၈-၁၉
၇။ ကော်မတီဝင်များရွေးချယ်ခြင်းနှင့်ကျေးရွာဖွံ့ဖြိုးရေးအစီအစဉ်ဆောင်ရွက်မှု မှတ်တမ်းခါတ်ပုံ	၂၀
၈။ ကျေးရွာကော်မတီဝင်များစာရင်း	၂၁
၉။ ကျေးရွာအခြေခံအချက်အလက် ပုံစံ ၁ - ၁ (PC - 1)	၂၂-၂၅
၁၀။ စီမံကိန်းစက်ဝန်းအချိန်ဖော်ပြချက် ပုံစံ ၁ - ၂ (PC - 2)	၂၆
၁၁။ ကျေးရွာဖွံ့ဖြိုးရေးဦးစားပေးအစီအစဉ် ပုံစံ ၁ - ၃ (PC - 3)	၂၇-၂၉
၁၂။ ကျေးရွာပထမဒုတိယ အကြိမ် အစည်းအဝေးမှတ်တမ်း	၃၀
၁၃။ ကဏ္ဍအလိုက် ဦးစားပေး ဖွံ့ဖြိုးရေး လုပ်ငန်းစဉ်များ.....	၃၁

၁။ ကော့ကရိတ်မြို့နယ် အခြေပြမြေပုံ

ကော့ကရိတ်မြို့နယ် အခြေပြမြေပုံ



၂။ ပိုင်ရပ်ကျေးရွာအုပ်စု အခြေပြမြေပုံ



၃။ ပိုင်ရပ်ကျေးရွာအုပ်စုတွင်ပါဝင်သော ကျေးရွာများစာရင်း

	ကျေးရွာအမည်	အိမ်ထောင်စု	ကျား	မ	လူဦးရေပေါင်း
၁။	ပိုင်ရပ်	၂၄၀	၆၉၃	၇၂၁	၁၄၁၄
၂။	မုတ်ဆိတ်ကုန်း	၈၅	၂၄၄	၂၄၅	၄၈၉
၃။	မဲကုန်း	၂၀	၇၄	၇၃	၁၄၇
၄။	ကွင်းခလောင်	၁၂၈	၃၂၆	၃၄၅	၆၇၁

၄။ ကျေးရွာသမိုင်းကြောင်း နှင့် ကျေးရွာအခြေခံ အချက်အလက်များ

၄.၁။ ကျေးရွာသမိုင်းကြောင်း

လွန်ခဲ့သောနှစ်ပေါင်း ၁၀၀နီးပါးခန့်က ဟိန္ဒူကုလားလူမျိုးများ ရွာစတင်တည်ထောင်နေထိုင်ကြသည်။ ဟိန္ဒူကုလားမမေ့ကိုအကြောင်းပြု၍မဲကုန်းကျေးရွာအမည်တွင်ခဲ့ပါသည်။ နောက်ပိုင်းဟိန္ဒူလူမျိုးများက ပြောဟင်းရွှေ့ကုန်ပြီး ရွာပျက်လုနီးပါးဖြစ်ခဲ့ဖူးသည်။ ထိုနောက်ပိုင်းတွင် ကရင်စုအနည်းငယ်၊ မွန်စုအနည်းငယ် မဲ ကုန်းကျေးရွာသို့ လာပြီးနေထိုင်ရင်း မဲကုန်းကျေးရွာ ဆက်လက်တည်ရှိနေပါသည်။

ရွာထဲတွင် စာသင်ကျောင်းမရှိ၊ ဘုန်းကြီးကျောင်းလဲမရှိ ဘာဖွံ့ဖြိုးတိုးတက်မှုမှ မရှိပါ။ ကျေးရွာအုပ်ချုပ်ရေးမှူးလဲမရှိ ဆယ်အိမ်ခေါင်းသာရှိပြီး မုတ်ဆိတ်ကုန်းကျေးရွာနှင့် ချိတ်ဆက်ဆောင်ရွက်မှု ရှိပါသည်။

ရွာ၏ အရှေ့ဘက်တွင် ရာဘာခြံများ၊ အနောက်ဘက်တွင် လယ်ကွင်းများ၊ တောင်ဘက်တွင် ပိုင်ရပ်ကျေးရွာ၊ မြောက်ဘက်တွင် မုတ်ဆိတ်ကုန်းကျေးရွာ ရှိပါသည်။

ကျေးရွာသမိုင်းမှတ်တမ်းတင်သူ
ဦးညိမ်းကြည်
ရပ်မိ၊ ရပ်ဖ

၄.၂။ ကျေးရွာရှိ အိမ်ခြေ၊ အိမ်ထောင်စုနှင့် လူဦးရေ

မဲကုန်းကျေးရွာတွင် အိမ်ထောင်စု ၂၀၇၊ အမျိုးသား ၇၄၂၊ အမျိုးသမီး ၇၃၂၊ စုစုပေါင်း ၁၄၇၂ ဖြစ်နေထိုင်ကြသည်။ ယခုစာရင်းသည် ၂၀၁၉ခုနှစ်၊ ဇူလိုင် လတွင် ကောက်ခံထားသော စာရင်းဖြစ်ပါ သည်။

၄.၃။ တိုင်းရင်းသားလူမျိုးစုများ ဦးရေ

မဲကုန်းကျေးရွာတွင် မွန်လူမျိုးနှင့် ကရင်လူမျိုးသာ နေထိုင်ကြပြီး စုစုပေါင်း လူဦးရေ (၁၄၇) ဦး ရှိ ဦး ရှိပါ သည်။

၄.၄။ ထိခိုက်လွယ်သောအိမ်ထောင်စုများအရေအတွက်

မဲကုန်းကျေးရွာတွင် သက်ကြီးရွယ်အို (၆၅နှစ် အထက်) ၅ ဦး ရှိပါသည်။

၄.၅။ ကျေးရွာတွင်းရှိအထောက်ပံ့ရရှိနိုင်သော အဆောက်အအုံများ

ဘာ အဆောက်အအုံမှ မရှိပါ။

၄.၆။ ကျေးရွာသူ/သားများ၏ အဓိက စီးပွားရေးလုပ်ငန်းများ

လယ်ယာလုပ်ငန်းဖြင့်၊ နေ့စားအလုပ်ဖြင့် အသက်မွေးဝမ်းကြောင်း လုပ်ကိုင် စားသောက် ကြပါသည်။

၄.၇။ ကျေးရွာတွင်းပိုင်ဆိုင်မှု၊ မြေယာဧရိယာနှင့် သဘာဝသယံဇာတများ

လယ်ယာ/မြေ၊ ခြံများ ရှိပါသည်။

၄.၈။ ကျေးရွာတွင်းအခြားသက်ဆိုင်သော သတင်းအချက်အလက်များ

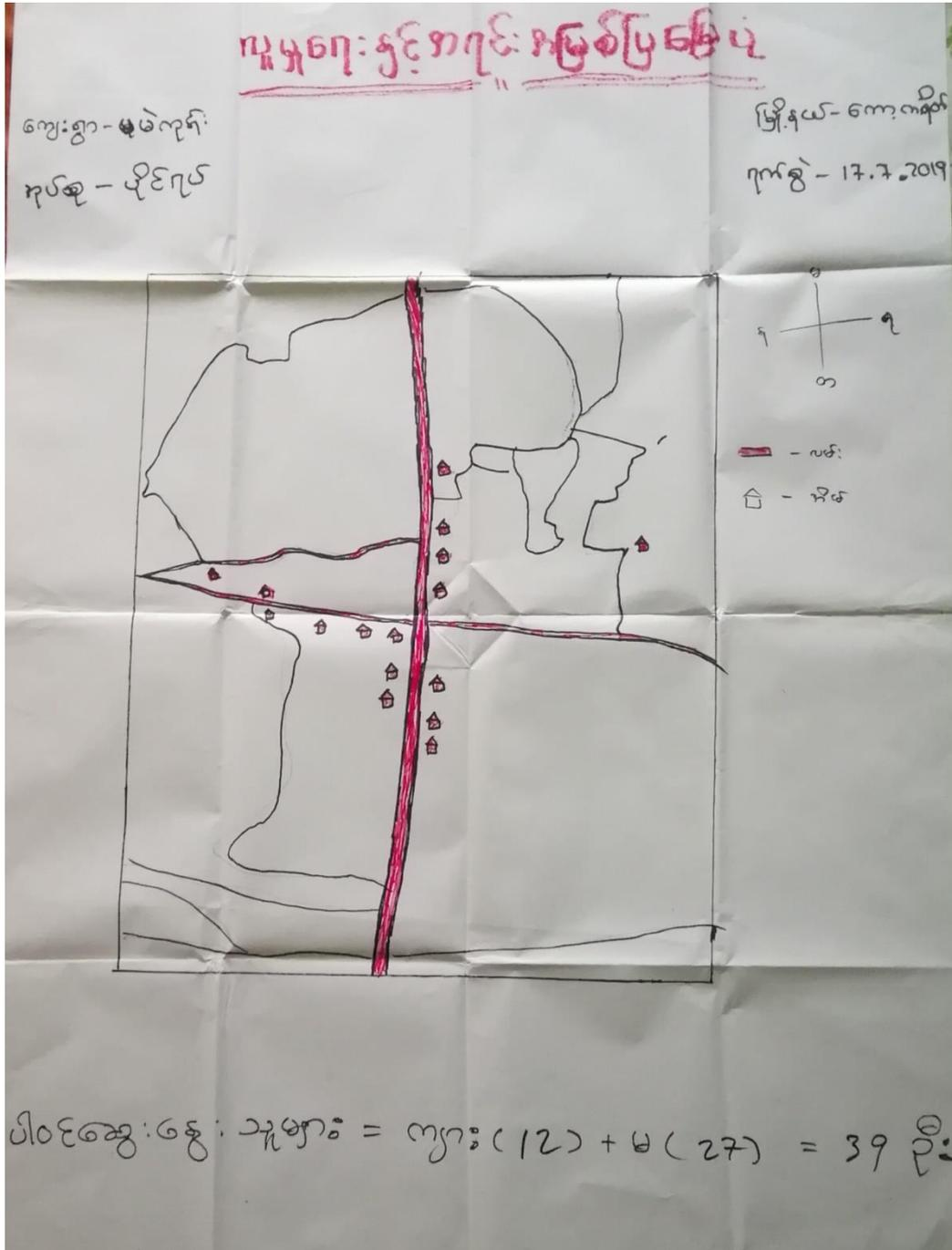
ကျေးရွာတွင်း ဆယ်အိမ်ခေါင်းသာရှိပြီး မုတ်ဆိတ်ကုန်းကျေးရွာနှင့် ချိတ်ဆက်ဆောင်ရွက်မှု ရှိပါသည်။

၅။ လူထုပူးပေါင်းပါဝင်သော လူမှုဆန်းစစ်ခြင်းနှင့် အကဲဖြတ်ခြင်းလုပ်ငန်းစဉ် အကျဉ်းချုပ်ဇယား

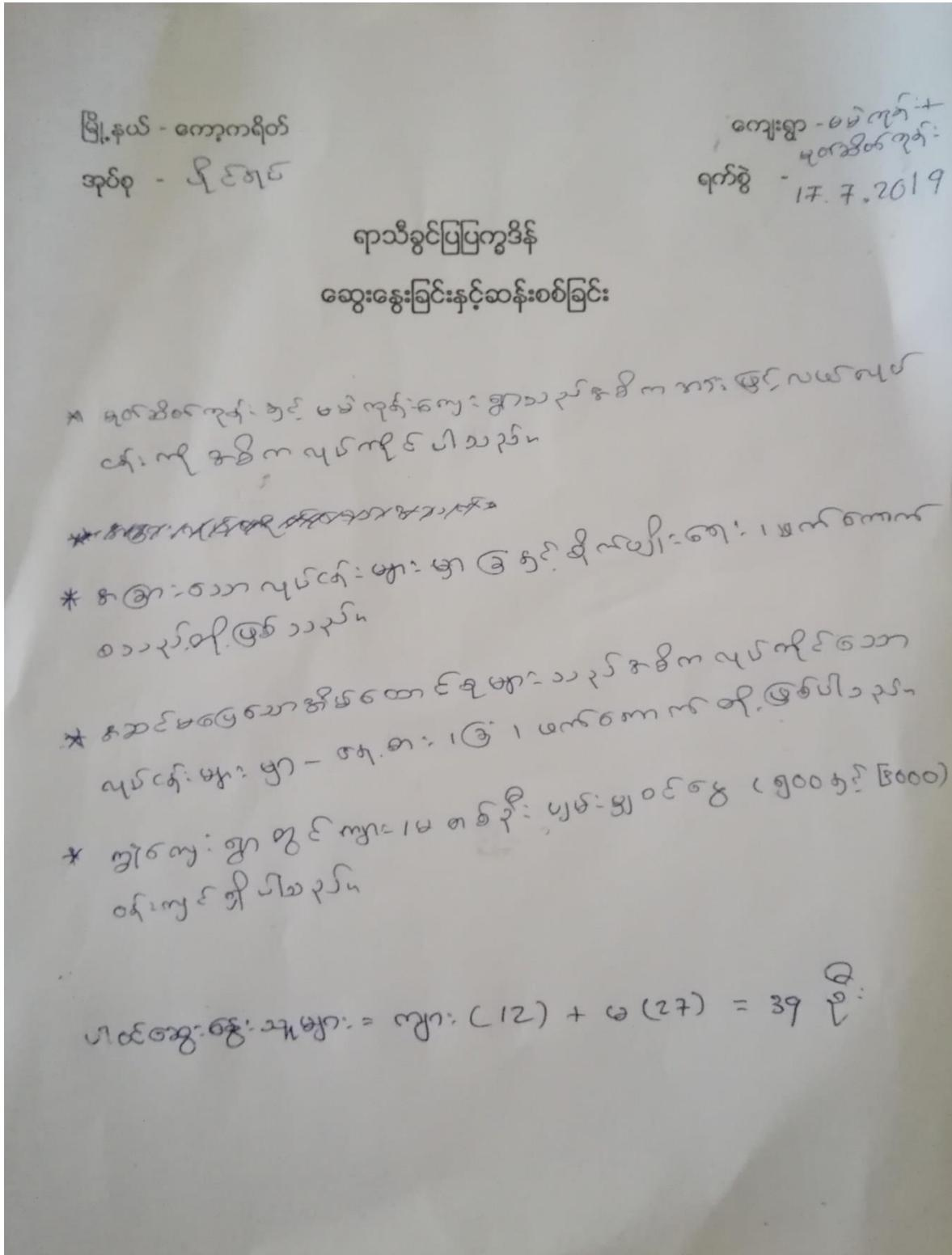
နေ့စွဲ	အသုံးပြုခဲ့သော PRA Tool များ	အစည်းအဝေးတွင် ပါဝင်ဆွေးနွေးသူများ			အဓိကဆွေးနွေးချက်များ
		ကျား	မ	ပေါင်း	
၁၇.၇.၂၀၁၉	လူမှုရေးနှင့် အရင်းအမြစ်ပြ မြေပုံ (Social & Recourse Map)	၁၂	၂၇	၃၉	စိုက်ပျိုးရေးလုပ်ငန်း လယ်ယာအဓိကစိုက်ပျိုးပြီး ရာဘာစိုက်ပျိုးမှုနည်း။ တချို့နိုင်ငံခြား (ထိုင်း)သို့ ရွှေ့ပြောင်း လုပ်ကိုင်သူများရှိ။
၁၇.၇.၂၀၁၉	ရာသီခွင်ပြ - ပြက္ခဒိန် (Seasonal Calendar)	၁၂	၂၇	၃၉	ရာသီဥတု၊ ပွဲတော်ကျင်းပမှု၊ ရေရရှိမှု၊ အလုပ်အကိုင်ရှားပါးမှု၊ ထွက်ငွေ၊ ဝင်ငွေ။
၁၇.၇.၂၀၁၉	ဥစ္စာနေကြွယ်ဝမှုအဆင့် (Wealth Ranking)	၁၄	၂၈	၄၂	အဆင်မပြေသောအိမ်ထောင်စု (၅၆)စု ရှိသည်။ အလုပ်အကိုင်ရှားပါးခြင်း၊ ရင်းနှီးဖို့ ငွေအင်အားမရှိ၊ သားသမီးများ၊ ကျန်းမာရေးမကောင်း၊ ဝင်ငွေနှင့်ထွက်ငွေ မညီမျှ။
၁၇.၇.၂၀၁၉	ပင့်ကူအိမ်သုံးသပ်ခြင်း (Spider Diagram)	၃၂	၅၅	၈၇	ပညာတတ်မြောက်မှု၊ အလုပ်အကိုင်/အခွင့်အလမ်း၊ ကျန်းမာရေးထိခိုက်မှု၊ ဆုံးဖြတ်ချက်ချမှု၊ ပူးပေါင်းပါဝင်မှု၊ ဦးဆောင်မှု၊ အိမ်မှုကိစ္စ၊ လုံခြုံမှု။
၁၇.၇.၂၀၁၉	ပိုင်ဆိုင်မှုသုံးသပ်ခြင်း (Asset Mapping)	၁၆	၂၇	၄၃	ဈေးရောင်း၊ အပ်ချုပ်စက် အမျိုးသမီးများ သုံးစွဲမှုများသည်။ လက်တွန်းထွန်စက်၊ စက်တပ်လေ့၊ ခိုင်နွား အမျိုးသားများ သုံးစွဲမှုများ သည်။ ဆိုင်ကယ်၊ ကား၊ ရေတွင်း၊ ဘုန်းကြီး ကျောင်း၊ လယ်၊ ရာဘာခြံ တို့ကို အမျိုးသား၊ အမျိုးသမီးတို့က သုံးစွဲကြသည်။
၁၇.၇.၂၀၁၉	အဖွဲ့အစည်းချိတ်ဆက်မှု (Veen Diagram)	၁၂	၂၇	၃၉	ကျေးရွာတွင်း အုပ်ချုပ်ရေးအဖွဲ့မှ <input type="checkbox"/> သြဇာ လွှမ်းမိုး၊ ကျေးရွာပြင်ပတွင် အုပ်စုအုပ်ချုပ် ရေးမှု၊ အထွေထွေအုပ်ချုပ်ရေး ဦးစီးဌာန၊ မြို့နယ်ကျေးလက် အဖွဲ့တို့က လွှမ်းမိုးမှုများ သည်။

၆။ ကျေးရွာဖွံ့ဖြိုးရေးအစီအစဉ်အတွက်အသုံးပြုသော PRA Tools တစ်ခုချင်းစီ၏ သုံးသပ်ချက်များ

၆.၁။ ကျေးရွာလူမှုရေးနှင့် အရင်းအမြစ်ပြမြေပုံ (Social and Resource Map)



ရာသီခွင်ပြ - ပြက္ခဒိန် ၏ ဆွေးနွေးခြင်းနှင့် ဆန်းစစ်ခြင်း



၆.၃။ ဥစ္စာရေးကြွယ်ဝမှုအဆင့်သတ်မှတ်ခြင်း (Wealth Ranking)

ဥစ္စာရေးကြွယ်ဝမှုအဆင့်

မြို့နယ်-တော့ကရီး
ရက်စွဲ- 17.7.2019

အုပ်စု- ပိုင်စု
ကျေးရွာ- မုတ်ဆိပ်ကုန်း
မယ်ကုန်း

အဆင့်	သတ်မှတ်ချက်	အိမ်အောင်ရ	ရာခိုင်နှုန်း %
မြေလက်သော အိမ်အောင်ရ	လယ်၊ ရာအင်၊ ချိုက်အိမ်၊ ပျဉ်အိမ်၊ ဆေးရောင်၊ အိုင်ကယ်၊ ကား	၂၀	၁၇%
အသင့်အတင့် အိမ်အောင်ရ	ကား၊ အိုင်ကယ်၊ လယ်အိုင် စက်၊ ပျဉ်အိမ်၊ လယ်	၂၆	၂၂.၆%
မမြေလက်သော အိမ်အောင်ရ	ကျေးစား၊ ခြံကံ၊ ဝက်၊ ဝါး၊ အိမ်	၅၆	၅၃.၄%
		၁၀၂	၁၀၀%

ပါဝင်အွေးကောက်မှု = ကျား (၁၄) + မ (၂၈) = ၄၂ ဦး

ဥစ္စာနေကြွယ်ဝမှုအဆင့်သတ်မှတ်ခြင်း၏ ဆွေးနွေးခြင်းနှင့် ဆန်းစစ်ခြင်း

မြို့နယ် - ကော့ကရိတ်
 အုပ်စု - ဝါးတောင်

ကျေးရွာ - မမဲကျွန်း
 ရက်စွဲ - 17.7.2019

ဥစ္စာနေကြွယ်ဝမှုပြဇယား
 ဆွေးနွေးခြင်းနှင့်ဆန်းစစ်ခြင်း

* အဆင့်မမြေသော အိမ်အောင်း ၅၅ (၅၅) ခု ဤပါသာ နှင့် -

* အဆင့်မမြေသော အိမ်အောင်း ၅၅ (၅၅) ခု ၏ အဆင့်မမြေ အခြေခံ ဖြစ်ပြီး ဗြာ
 လမ်းပန်းဆက်သွယ်ရေး၊ ပညာရေး၊ မျက်ပျိုးရေး၊ အားကစား
 ဖြစ်ကြောင်း ဖြစ်သည်။

* ကျေးရွာအတွင်းရှိ ဖြိုး၊ ရေး၊ နီစီ၊ စက်ရုံ၊ ရေး၊ အွဲပါက အဆင့်မမြေ
 သော အိမ်အောင်း ၅၅ ခု အတွက် ၂ ပါးပါး၊ ၂ ပါးပါး၊ ၂ ပါးပါး ဟု ခေါ်ဆိုပြီး
 သို့ အင်အားစွမ်းအား ချော့ချော့ ပေးခြင်း ဟု ခေါ်ဆိုခြင်း
 ဖြစ်သည်။

* အားကစားပေးခြင်း၊ အိမ်ရာပေးခြင်း၊ အားကစားပေးခြင်း၊ အားကစားပေးခြင်း
 သင်တန်းပေးခြင်း၊ အားကစားပေးခြင်း၊ အားကစားပေးခြင်း၊ အားကစားပေးခြင်း
 ဖြစ်သည်။

* ပါဝင်အဖွဲ့အား = ၅၅ (၅၅) + ၆ (၆) = ၆၁ ဦး

ပင်ကူအိမ်သုံးသပ်ခြင်း၏ ဆွေးနွေးခြင်းနှင့် ဆန်းစစ်ခြင်း

မြို့နယ် - ကော့ကရိတ်

အုပ်စု - ပိုင်ပင်

ကျေးရွာ - မင်္ဂလာဒုံ

ရက်စွဲ - 17.7.2019

ပင်ကူအိမ်သုံးသပ်ခြင်း

ဆွေးနွေးခြင်းနှင့်ဆန်းစစ်ခြင်း

* အမျိုးသမီး ၅ ဦး၊ အမျိုးသား ၈ ဦး စုစုပေါင်း ၁၃ ဦး ပါဝင်၍ အိမ်သုံးသပ်ခြင်း၊ ဆွေးနွေးခြင်း၊ ဆန်းစစ်ခြင်းများ ပြုလုပ်ခဲ့သည်။

* အမျိုးသမီးများအတွက် အလုပ်သင်တန်း ၁ နည်း၊ အမျိုးသားများအတွက် အလုပ်သင်တန်း ၁ နည်း ပြုလုပ်ခဲ့သည်။

* အမျိုးသမီးများ၏ အခြေခံဗဟုသုတ ပေးပို့ခြင်း ပြုလုပ်ခဲ့သည်။

ပါဝင်ဆွေးနွေးသူ = ၁၂ (၁၂) + ၂၇ (၂၇) = ၃၉ ဦး

၆.၅။ ပိုင်ဆိုင်မှုသုံးသပ်ခြင်း (Asset Mapping)

ပိုင်ဆိုင်မှုသုံးသပ်ခြင်း

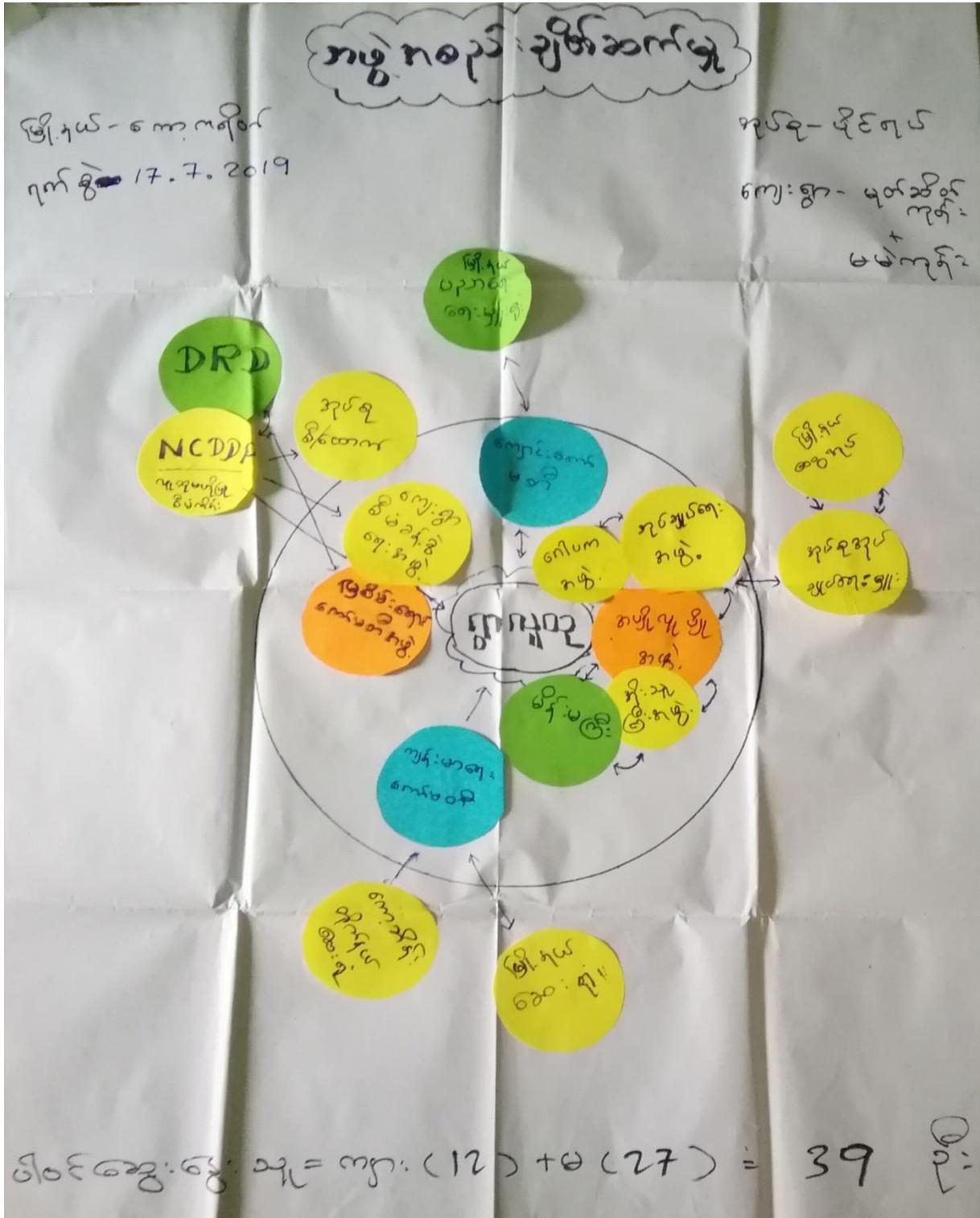
၇က် ၈ - 17.7.2019

မြို့နယ် - ကော့ကရိတ်
 ရပ်ရွာ - ဖိုင်ရှယ်
 - ဈေး - ရွာ - မူဆီဆိုင်ကုန် -
 မမဲ ကုန် -

အရင်းအမြစ်သုံး - ခွဲ မှု			အရင်းအမြစ် ထိန်း သွယ် မှု		
					
လယ်ထွက်စက် ခွား ကား မီးစက်	အပ်ချပ်စက် ဈေး-ရောင်း ထုတ်ကုန်	ဆိုင်ကုန် ပုန်း သေတ္တာ၊ စလောင်း ရေခွက် လယ် ဥယျာဉ်	လယ်ထွက်စက် ခွား ကား ဥယျာဉ် လယ် မီးစက်	ဈေး-ရောင်း အပ်ချပ်စက် ထုတ်ကုန်	ရေခွက် ထိမ္မာ၊ စလောင်း ပုန်း ဆိုင်ကုန်

ပါဝင်ဆွေးနွေးသူ = ကျား (14) + မ (28) = 42 ဦး

၆.၆။ အဖွဲ့အစည်းချိတ်ဆက်မှုဇယား (Venn diagram)



၇။ ကော်မတီဝင်များရွေးချယ်ခြင်းနှင့်ကျေးရွာဖွံ့ဖြိုးရေးအစီအစဉ်ဆောင်ရွက်မှု မှတ်တမ်းဓာတ်ပုံ



၈။ ကျေးရွာကော်မတီဝင်များစာရင်း

စဉ်	အမည်	ကျား	မ	ရာထူး / တာဝန်
ကျေးရွာစီမံကိန်းအထောက်အကူပြု ကော်မတီ				
၁။	ဦးကျားကြီး	ကျား		ဥက္ကဋ္ဌ
၂။	ဒေါ်စန်းအေး		မ	ဥက္ကဋ္ဌ
ဝယ်ယူရေးဆပ်ကော်မတီ				
၁။	ဒေါ်ခြင်သွယ်		မ	ခေါင်းဆောင်
၂။	ဦးစောထွန်းဝင်း	ကျား		အဖွဲ့ဝင်
၃။	ဒေါ်သဇင်ဦး		မ	အဖွဲ့ဝင်
ကျေးရွာငွေစာရင်းကိုင်				
၁။	နော်ကေသီမိုး		မ	
စောင့်ကြည့်ကြီးကြပ်ရေးဆပ်ကော်မတီ				
၁။	ဦးစောပလယ်ထွန်း	ကျား		ခေါင်းဆောင်
၂။	ဒေါ်ချစ်ချော		မ	အဖွဲ့ဝင်
၃။	ဦးချစ်မိုးသူ	ကျား		အဖွဲ့ဝင်
လုပ်ငန်းလည်ပတ် ပြုပြင်ထိန်းသိမ်းရေး ဆပ်ကော်မတီ				
၁။	ဦးစိန်သန်း	ကျား		အဖွဲ့ဝင်
၂။	ဒေါ်အိစော		မ	ခေါင်းဆောင်
၃။	ဦးထွန်းထွန်းလေး	ကျား		အဖွဲ့ဝင်
ဝေဖန်အကြံပြု တိုင်ကြားဖြေရှင်းရေး ကိုယ်စားလှယ်				
၁။	ဦးငြိမ်းကြည်	ကျား		
၂။	ဒေါ်နော်ဖိုးကြီး		မ	
ကျေးရွာစေတနာ့ဝန်ထမ်းများ				
၁။	ဦးတုတု	ကျား		
၂။	ဒေါ်နှင်းနှင်းအေး		မ	

၉။ ကျေးရွာအခြေခံအချက်အလက် ပုံစံ ၈ - ၁ (PC - 1)

ပုံစံ - ၈ - ၁ ကျေးရွာအခြေခံအချက်အလက်များ (Form PC 1)

လမ်းညွှန်ချက်၊ ကျေးရွာတစ်ရွာသို့ ပထမဆုံးမိတ်ဆက်ခရီးသွားရောက်သောအခါ လူထုစည်းရုံးရေးမှူးသည် ကျေးရွာခေါင်းဆောင်များအားကျေးရွာအချက်အလက်များကိုပေတ္တာရပ်ခံ၍တောင်းခံရသည်။ ဤအချက်အလက်များကိုစီမံကိန်းမိတ်ဆက်အစည်းဝေးမတိုင်မီတောင်းခံရမည်။ စီမံကိန်းမိတ်ဆက်အစည်းဝေးတွင် လူထုစည်းရုံးရေးမှူးသည် ဤအချက်အလက်များအား စစ်ဆေးပြီး မှန်ကန်အောင်ပြုလုပ်ရမည်။ ပြီးနောက်တွင် လူထုစည်းရုံးရေးမှူးမှ သတင်းအချက်အလက်ထဲသို့ Tablets မှ တဆင့် ဖြည့်သွင်းရမည်။		
ကျေးရွာခေါင်းဆောင် အမည်	ကျေးရွာခေါင်းဆောင်၏ ဖုန်းနံပါတ်	လူထုစည်းရုံးရေးမှူး၏အမည်
ဦးသန်းဝင်း		အောင်ကျ
ပြည်နယ်တိုင်းဒေသကြီး	မြို့နယ်	ကျေးရွာအုပ်စု
ကရင်	ကျောက်မြစ်	ပုဂံ
		ကျေးရွာ
		မမဲကျိ-

က။ လူဦးရေ

လူမျိုးစု	အိမ်ထောင်စုအရေအတွက်	ကိုးကွယ်သည့်ဘာသာ	အိမ်ထောင်စုအရေအတွက်
လူမျိုးစု (၁) - ဗုဒ္ဓ	14	ဘာသာ(၁) - ဗုဒ္ဓ	20
လူမျိုးစု (၂) - ကရင်	6	ဘာသာ(၂) -	
လူမျိုးစု (၃) -		ဘာသာ(၃) -	
လူမျိုးစုရော -		ဘာသာရော -	
အခြား			
	အရေအတွက်		
မသန်စွမ်းသူများ	0		
သက်ကြီးရွယ်အိုများ (၆၅ နှစ် နှင့် အထက်)	5		
စစ်ဘေးရှောင်	0		

	အမျိုးသား(အရေအတွက်)	အမျိုးသမီး(အရေအတွက်)	စုစုပေါင်းအရေအတွက်
လူဦးရေ			
လူမျိုးစု (၁) မြန်မာ	27	96	123
လူမျိုးစု (၂) အကျား	14	10	24
လူမျိုးစု (၃) -----			
အခြား			
အိမ်ထောင်ဦးစီး	15	5	20

(ခ) အခြေခံအဆောက်အအုံ အသုံးအဆောင်များ

စာသင်ကျောင်း	အမှတ် ခြံပိ	ကျန်းမာရေး	အမှတ် ခပ်ပိ	ဘာသာရေးအဆောက် အအုံများ	အမှတ် ခြံပိ
အထက်တန်းကျောင်း	<input type="checkbox"/>	ဆေးရုံ	<input type="checkbox"/>	စေတီ	<input type="checkbox"/>
အလယ်တန်းကျောင်း	<input type="checkbox"/>	ကျန်းမာရေးဌာန	<input type="checkbox"/>	ဘုန်းကြီးကျောင်း	<input type="checkbox"/>
မူလတန်းကျောင်း	<input type="checkbox"/>	ကျန်းမာရေးဌာနခွဲ	<input type="checkbox"/>	ဟိန္ဒူဘုရားကျောင်း	<input type="checkbox"/>
မူကြိုကျောင်း	<input type="checkbox"/>	ဆေးပေးခန်း	<input type="checkbox"/>	ခရစ်ယာန်ကျောင်း	<input type="checkbox"/>
အခြား	<input type="checkbox"/>	အခြား	<input type="checkbox"/>	ဗလီ	<input type="checkbox"/>
				အခြား	<input type="checkbox"/>
မှတ်ချက်		မှတ်ချက်		မှတ်ချက်	

(ဂ) ကျွမ်းကျင်သူများမှတ်တမ်း (ကျေးရွာတွင်နေထိုင်သော သို့မဟုတ် တခြားရွာမှလာရောက်သောကျွမ်းကျင်သူများ)

(၁) စာသင်ကျောင်း			(၂) ကျန်းမာရေး			(၃) လက်မှုပညာရှင်		
	ရွာတွင်နေထိုင်သူ	အခြားရွာမှလာသူ		ရွာတွင်နေထိုင်သူ	အခြားရွာမှလာသူ		ရွာတွင်နေထိုင်သူ	အခြားရွာမှလာသူ
လတန်းပြဆရာ/မ	<input type="checkbox"/>	<input type="checkbox"/>	ဆရာဝန်	<input type="checkbox"/>	<input type="checkbox"/>	လက်သမား	<input type="checkbox"/>	<input type="checkbox"/>
အထက်တန်းပြဆရာ/မ	<input type="checkbox"/>	<input type="checkbox"/>	လက်ထောက်ကျန်းမာရေးပျိုး	<input type="checkbox"/>	<input type="checkbox"/>	ပန်းရုံ	<input type="checkbox"/>	<input type="checkbox"/>
အလယ်တန်းပြဆရာ/မ	<input type="checkbox"/>	<input type="checkbox"/>	အမျိုးသမီးကျန်းမာရေးဆရာမ	<input type="checkbox"/>	<input type="checkbox"/>	လျှပ်စစ်ကျွမ်းကျင်၊ ဝါးသမား	<input type="checkbox"/>	<input type="checkbox"/>
မူကြိုဆရာ/မ	<input type="checkbox"/>	<input type="checkbox"/>	သားဖွားဆရာမ	<input type="checkbox"/>	<input type="checkbox"/>	ရေပိုက်သွယ်သူ	<input type="checkbox"/>	<input type="checkbox"/>
အခြား	<input type="checkbox"/>	<input type="checkbox"/>	ပြည်သူ့ကျန်းမာရေးလုပ်သား	<input type="checkbox"/>	<input type="checkbox"/>	စက်ပြင်ဆရာ	<input type="checkbox"/>	<input type="checkbox"/>
မှတ်ချက်			မှတ်ချက်			မှတ်ချက်		

(ဃ) ကျေးရွာသို့ ရောက်ရှိနိုင်သည့်လမ်းအခြေအနေ / ကျေးရွာတစ်ရွာသည် ၎င်း၏ကျေးရွာအုပ်စုနှင့် ဆက်သွယ်ထားသော လမ်းအခြေအနေ (အောက်ပါတို့ကိုဝိုင်းပါ)

ကျောက်ကြမ်းလမ်း ကတ္တရာလမ်း ကွန်ကရစ်လမ်း မော်တော်ဆိုင်ကယ်လမ်း
 ကျောက်ခင်းလမ်း မြေသားလမ်း လူသွားလမ်း အခြား _____

(င) ကျေးရွာဖွံ့ဖြိုးမှုစီမံချက်

(၁) လူထုတစ်ပြုံစီမံကိန်းမစတင်မှီ ဤကျေးရွာတွင်ကျေးရွာဖွံ့ဖြိုးမှု စီမံချက်ရှိခဲ့ပါသလား? ပိုင်းပါ
 ရှိပါသည်/မရှိပါ/မသိပါ

(၂) ရှိခဲ့ပါလျှင် ဤစီမံချက်ကို မည်သည့် ခုနှစ်တွင်ပြင်ဆင်ခဲ့ပါသနည်း? နှစ်-----/မသိပါ

(၃) ဤစီမံချက်ကို မြို့နယ်မှအတည်ပြုခဲ့ပါသလား? ပြုခဲ့ပါသည်/မပြုခဲ့ပါ /မသိပါ

(စ) ခရီးအကွာအဝေး

(၁) ဤကျေးရွာ၏ပဟိုမှ၎င်းကျေးရွာအုပ်စု၏ပဟိုအထိခရီးမိုင်မည်မျှကွာဝေးသနည်း? မိုင် 2 / မသိပါ

(၂) ဤကျေးရွာမှ ၎င်းကျေးရွာအုပ်စုပဟိုအထိသွားလာရာတွင်ကြာမြင့်သည့်အချိန်။

ခြောက်သွေ့ ရာသီတွင်ကြာချိန် ၀၉:၂၀:၀၀ ထော်လာဂျီ/မော်တော်ဆိုင်ကယ်/ခြေလျင်/လား/မော်တော်ဘုတ်/

အခြား -----

မိုးရာသီတွင်ကြာချိန် ၀၉:၂၀:၀၀ ထော်လာဂျီ/မော်တော်ဆိုင်ကယ်/ခြေလျင်/လား/မော်တော်ဘုတ်/

အခြား -----

(ဆ) ပတ်ဝန်းကျင်ဆိုင်ရာသဘာဝဘေးအန္တရာယ်

ဤကျေးရွာတွင်ရေကြီးခြင်းကဲ့သို့ သဘာဝဘေးအန္တရာယ်ကျရောက်ဖူးခြင်း ရှိပါသလား။

မရှိပါ ရှိပါသည် ရှိလျှင်ဖော်ပြပါ-----

(ဇ) ကျေးရွာတွင် ဖွဲ့စည်းထားသော အဖွဲ့အစည်းများ

လူထုပဟိုပြုစီမံကိန်းမတိုင်မီ ဤကျေးရွာတွင် ကျေးရွာဖွံ့ဖြိုးရေးအတွက် အစိုးရ(သို့) ရွာသားများကိုယ်တိုင်(သို့) စီမံကိန်းတစ်ခုခုမှ ဖွဲ့စည်းထားသည့် အဖွဲ့အစည်းများရှိပါသလား။

(၁) -----

(၂) -----

(ဈ) အထွေထွေအုပ်ချုပ်ရေး ဦးစီးဌာန (GAD) မှ မှတ်တမ်းတင်ထားခြင်း

ဤကျေးရွာသည် အထွေထွေအုပ်ချုပ်ရေး ဦးစီးဌာန (GAD) မှ မှတ်တမ်းတင်ထားမှု ရှိပါသလား။

မရှိပါ ရှိပါသည်


ကျေးရွာခေါင်းဆောင်

အမည် ဦး သက်ဝင်း

လက်မှတ်  နေ့စွဲ 14.7.2019

လူထုစည်းရုံးရေးမှူး

အမည် ဆာဖိုးလှ

လက်မှတ်  နေ့စွဲ 14.7.2019

၁၀။ စီမံကိန်းစက်ဝန်းအချိန်ဇယား ပုံစံ ၈ - ၂ (PC - 2)

ပုံစံ - ၈-၂ - စီမံကိန်းစက်ဝန်းအချိန်ဇယား (PC 2)

လည်ညွှန်းချက်
သက်ဆိုင်ရာလူထုစည်းရုံးရေးများ/လက်ထောက်နည်းပညာများများစီမံကိန်းအဆင်တစ်ခုစီပြီးစီးတိုင်ကျေးရွာနှင့် ကျေးရွာအုပ်စုအတွက်တိုင်ပင်ခြင်းရမည်။
စည်းရုံးရေးများ/လက်ထောက်နည်းပညာရေးများစီမံကိန်းအဆင့် - ၁-၁-၂

နေ့စွဲ ၂၇. ၇. ၂၀၁၇

တိုင်ပင်အားအမှတ်ခြင်းပါ တိုင်ပင်(၁) တိုင်ပင်(၂) တိုင်ပင်(၃)
 တိုင်ပင်(၄)

ပြည်နယ်/တိုင်း မကွေး မြို့နယ် ကျေးရွာအုပ်စု ၃၉၇၄ ကျေးရွာ ရက်စိတ်ကုန် + မေမိ ကုန်

စီမံကိန်းစက်ဝန်းအဆင့်များ	နေ့စွဲ		အတည်အစေ့တွင်တက်ရောက်သူအရေအတွက်					အိမ်ထောင်စု ပေါင်း	အိမ်ထောင်စု %
	စတင်သည့် နေ့	ပြီးဆုံးသည့် နေ့	အမျိုးသား အတွက်	အမျိုးသမီး အတွက်	အိမ်ထောင်စု အရေ အတွက်	လူနို့တိုက်ရောက်သူ အရေအတွက် နှင့် လူနို့တိုက်အမည်	အိမ်ထောင်စု ပေါင်း		
၁။ ကျေးရွာစီမံကိန်း စိတ်ဆက်အစည်းအဝေး	၂၇.၇.၂၀၁၇	၂၇.၇.၂၀၁၇	၂၇	၅၁	၇၈	မကွေး ၇၃ ၄၄ ၁၄	၁၀၅	၈၁%	
၂။ ကျေးရွာစွဲမြဲရေး စီမံချက် ရေးဆွဲခြင်း အစည်းအဝေး	၂၇.၇.၂၀၁၇	၂၇.၇.၂၀၁၇	၂၇	၅၁	၇၈	မကွေး ၇၃ ၄၄ ၁၄	၁၀၅	၈၁%	
၃။ ကျေးရွာအုပ်စုလုပ်ငန်းဆုံးဖြတ်ချက်ချသည့် အစည်းအဝေး									

၁၁။ ကျေးရွာဖွံ့ဖြိုးရေးဦးစားပေးအစီအစဉ် ပုံစံ ၈ - ၃ (PC - 3)

ပုံစံ - ၈-၃ ကျေးရွာဖွံ့ဖြိုးရေး ဦးစားပေးအစီအစဉ် (Form PC 3)

လယ်ယာဖွံ့ဖြိုးရေးအဖွဲ့(၃)ကျေးရွာမှူးမှန်းချက်အစည်းအဝေးပြီးဆုံးသောအခါကျေးရွာစီမံကိန်းအထောက်အကူပြု ကော်မတီသည် လူထုစည်းရုံးရေးများအကူအညီဖြင့် ဤပုံစံကိုပြည့်စုံအောင် ဖြည့်သွင်းရမည်။

လူထုစည်းရုံးရေးများ/ဝန်ထမ်း အမည် အေးဖိုးဗျာ | ဦးစွန်း-ထွန်း-ဇွဲ

နေ့စွဲ	<input checked="" type="checkbox"/> ဝက်ဝန်းအား အမှတ်ဖြစ်ပါ (V) <input type="checkbox"/> ဝက်ဝန်း (၁) <input type="checkbox"/> ဖက်ဝန်း(၂) <input type="checkbox"/> ဝက်ဝန်း(၃) <input type="checkbox"/> ဝက်ဝန်း(၄)		
ပြည်နယ်/တိုင်း	မြို့နယ်	ကျေးရွာအုပ်စု	ကျေးရွာ
<u>ကရင်</u>	<u>ကော့ကရိတ်</u>	<u>ဒိုင်ရှပ်</u>	<u>ပျော်စိန်ကျွန်း</u> <u>မယ်ကျွန်း</u>

က။ အခက်အခဲအတားအဆီးများအားဆွေးနွေးခြင်း - ယခုလက်ရှိအခြေအနေတွင်ကျေးရွာဖွံ့ဖြိုးတိုးတက်ရေးအတွက် အဓိကအခက်အခဲအတားအဆီးများသည် မည်သည်များဖြစ်ပါသည်။ (အမျိုးသား/သမီး အနည်းဆုံးအခက်အခဲ ၅ ခုစီဖော်ပြပါ)

အုပ်စုစွဲဆွေးနွေးမှုများမှ တင်ပြသောအခက်အခဲအတားအဆီးများ	
ပျော်စိန်ကျွန်းနှင့် မယ်ကျွန်း ရွာများအားလုံး မကောင်းခြင်း	<input type="checkbox"/> ကျား <input type="checkbox"/> မ <input type="checkbox"/> ကျား+ မ
ကြောင်ဖိုးရာ သိက္ခာလာရသကဲ့သို့ခြင်း	<input type="checkbox"/> ကျား <input type="checkbox"/> မ <input type="checkbox"/> ကျား+ မ
ကျောင်းသား၊ ချစ်ကောင်း၊ မေမေဝင်း၊ ကျွန်လုံခြုံမှုမရှိခြင်း	<input type="checkbox"/> ကျား <input type="checkbox"/> မ <input type="checkbox"/> ကျား+ မ
အသင်ကျောင်း ကောင်းမွန်စွာ မရှိခြင်း၊ ကြောင်ကျောင်း သူ့ကျောင်းသာများ စားကစား ကွဲကွဲ နှစ်နှစ်ဖြစ်ခြင်း	<input type="checkbox"/> ကျား <input type="checkbox"/> မ <input type="checkbox"/> ကျား+ မ
ကျောင်းသား ဦး ရေး မွေးလာ သူ့ရဲ့ ကွဲကွဲ ကျောင်းတောင်များ မလုံစေနိုင်ခြင်း	<input type="checkbox"/> ကျား <input type="checkbox"/> မ <input type="checkbox"/> ကျား+ မ
ခရီး-မသောင့်မရှိသော ကြောင်အသင်း ၃၀၀-၂၀၀၀ ဖြစ်ပြီး ၂၀၀၀-၃၀၀၀ ကျား-ကွဲကွဲ ကွဲကွဲ ကွဲကွဲ ဖြစ်ခြင်း	<input type="checkbox"/> ကျား <input type="checkbox"/> မ <input type="checkbox"/> ကျား+ မ
ကျွန်ုပ်တို့-မရှိခြင်း၊ ကြောင် ကျွန်ုပ်တို့-မကောင်းခြင်း	<input type="checkbox"/> ကျား <input type="checkbox"/> မ <input type="checkbox"/> ကျား+ မ
နဂါး-ကျွန်ုပ်တို့-မရှိခြင်း၊ ကြောင် ကျွန်ုပ်တို့-မရှိခြင်း	<input type="checkbox"/> ကျား <input type="checkbox"/> မ <input type="checkbox"/> ကျား+ မ
နဂါး-သမီးများ ကွဲကွဲဝင်နေရာ ဖွဲ့ဖွဲ့မရှိခြင်း	<input type="checkbox"/> ကျား <input type="checkbox"/> မ <input type="checkbox"/> ကျား+ မ
နဂါး-သမီးများ ကွဲကွဲဝင်နေရာ ဖွဲ့ဖွဲ့မရှိခြင်း	<input type="checkbox"/> ကျား <input type="checkbox"/> မ <input type="checkbox"/> ကျား+ မ
လယ်ယာများကို ကွဲကွဲဝင်နေရာ ဖွဲ့ဖွဲ့မရှိခြင်း	<input type="checkbox"/> ကျား <input type="checkbox"/> မ <input type="checkbox"/> ကျား+ မ
ကျွန်း-အရာ/မကွဲကွဲ နေရာနေရာ မရှိသော ကြောင် ကျွန်း-အရာ/မကွဲကွဲ ကွဲကွဲ ဖြစ်ခြင်း	<input type="checkbox"/> ကျား <input type="checkbox"/> မ <input type="checkbox"/> ကျား+ မ
	<input type="checkbox"/> ကျား <input type="checkbox"/> မ <input type="checkbox"/> ကျား+ မ

၈။ မျှော်မှန်းခြင်း- နောင်လာမည့် (၅) နှစ် အတွင်း ကျေးရွာဖွံ့ဖြိုးရေး မျှော်မှန်းလျာထားချက်များအား တင်ပြပါ။

အုပ်စုဖွံ့ဖြိုးရေးအဖွဲ့များမှ တင်ပြသော မျှော်မှန်းချက်များ

ရွာ ဘုရား ဆောက်တည် မြှုပ်နှံ လာစေ မြို့။	<input type="checkbox"/> ကျား <input type="checkbox"/> မ <input type="checkbox"/> ကျား + မ
စာသင်ကျောင်း ဖွင့် ကျောင်း သုံး ကျောင်း သုံး များ လုံခြုံ လာစေ မြို့။	<input type="checkbox"/> ကျား <input type="checkbox"/> မ <input type="checkbox"/> ကျား + မ
တကလုံး ကွင်း ချစ် လာစေ မြို့။ ကျောင်း သုံး / သုံး များ ကျောင်း ကောင်း လာစေ မြို့။	<input type="checkbox"/> ကျား <input type="checkbox"/> မ <input type="checkbox"/> ကျား + မ
ကျောင်း ဆောင် များ လုံ လောက် လာစေ မြို့။	<input type="checkbox"/> ကျား <input type="checkbox"/> မ <input type="checkbox"/> ကျား + မ
ကန်ချောင်း မြစ်ဆင်း ချစ် လာ စေ မြို့။	<input type="checkbox"/> ကျား <input type="checkbox"/> မ <input type="checkbox"/> ကျား + မ
အိမ်ခြံမြေ လုံး လုံး လာစေ မြို့။	<input type="checkbox"/> ကျား <input type="checkbox"/> မ <input type="checkbox"/> ကျား + မ
နာရေး ကျန်းမာရေး မြှင့် မြှင့် မြှင့် လာ စေ မြို့။ နှင့် အရေး ကောင်း ကောင်း များ ကျန်းမာ ရှိ မြို့။	<input type="checkbox"/> ကျား <input type="checkbox"/> မ <input type="checkbox"/> ကျား + မ
နယ်မြေ များ အစွယ် အစွယ် ပြင်ဆင် ကုန်း များ ချစ် လာ စေ မြို့။	<input type="checkbox"/> ကျား <input type="checkbox"/> မ <input type="checkbox"/> ကျား + မ
အစပစ္စည်း လိုအပ် များ လုံ လောက် မြို့။ နှင့် သုံး : အစ လာ စေ မြို့။	<input type="checkbox"/> ကျား <input type="checkbox"/> မ <input type="checkbox"/> ကျား + မ
ကျောင်း ဆရာ များ အစွယ် လုံ လောက် လာ စေ မြို့။	<input type="checkbox"/> ကျား <input type="checkbox"/> မ <input type="checkbox"/> ကျား + မ
	<input type="checkbox"/> ကျား <input type="checkbox"/> မ <input type="checkbox"/> ကျား + မ
	<input type="checkbox"/> ကျား <input type="checkbox"/> မ <input type="checkbox"/> ကျား + မ

၉။ လူထုဝီထံကိန်း၏ လာမည့် (၄) နှစ်အတွက် အကျုံးဝင်သော ဦးစားပေး ဖွံ့ဖြိုးတိုးတက်မှု လုပ်ငန်း အစီအစဉ်များအားဖော်ပြပါ။

ဦးစားပေး အဆင့် သတ်မှတ်ချက်	ကျေးရွာအတွက် ဦးစားပေး ဖွံ့ဖြိုးတိုးတက်မှု လုပ်ငန်းစဉ်များ	အဆိုပြုသူ (အမျိုးသားများ/ အမျိုးသမီးများ/ အမျိုးသား + အမျိုးသမီး)	အခန်းကဏ္ဍ	ခန့်မှန်း ကုန်ကျစရိတ်	အကျိုးခံစားခွင့်ရှိသူခန့်မှန်းခြေအရေအတွက်		
					ကျား	မ	ပေါင်း
၀	မူလအခြေအနေအထား မြှုပ်နှံ ကုန်း - အကျိုး ဆောင် လမ်း ချစ် ကျေး	ကျား ၁၀					
၂	စာသင်ကျောင်း ဖွင့် ချစ် ကျေး	ကျား ၁၀					
၃	စာသင်ကျောင်း တကလုံး ကွင်း ချစ် ကျေး	ကျား					

၁၂။ ကျေးရွာပထမ၊ ဒုတိယ အကြိမ် အစည်းအဝေးမှတ်တမ်း

အစည်းအဝေးခေါင်းစဉ်

အရာ မူဝါဒပိုင်ရှင်၊ အဖွဲ့အစည်းအဖွဲ့အစည်း
 အချိန် ၀၂:၀၀ - ၀၅:၀၀
 နေ့ရက် 17.7.2019

ဆွေးနွေးသည့် အကြောင်းအရာ

- ၁။ ဒီပဲခေါင်၊ ဖြန့်ဖြူးမှု၊ အဖွဲ့အစည်း၊ အဖွဲ့အစည်း
- ၂။ အဖွဲ့အစည်းအဖွဲ့အစည်း၊ PRA Tools များအဖွဲ့အစည်း
- ၃။ အဖွဲ့အစည်း၊ အဖွဲ့အစည်း၊ အဖွဲ့အစည်း၊ အဖွဲ့အစည်း
- ၄။ အဖွဲ့အစည်း၊ အဖွဲ့အစည်း၊ အဖွဲ့အစည်း
- ၅။ အဖွဲ့အစည်း၊ အဖွဲ့အစည်း

စဉ်	အစည်းအဝေးဆုံးဖြတ်ချက်များ	ဆောင်ရွက်မည့်သူ
1.	ဒီပဲခေါင်၊ ဖြန့်ဖြူးမှု၊ အဖွဲ့အစည်း၊ အဖွဲ့အစည်း	အဖွဲ့အစည်း၊ အဖွဲ့အစည်း
2.	အဖွဲ့အစည်း၊ အဖွဲ့အစည်း၊ အဖွဲ့အစည်း	အဖွဲ့အစည်း၊ အဖွဲ့အစည်း
3.	အဖွဲ့အစည်း၊ အဖွဲ့အစည်း	၇
4.	အဖွဲ့အစည်း၊ အဖွဲ့အစည်း	၇
5.	အဖွဲ့အစည်း၊ အဖွဲ့အစည်း	၇
6.		

တံတမ်းတင်သူ
 အစည်း/ ရာထူး: အဖွဲ့အစည်း 7 CF
 မှတ်တမ်း/ ရက်စွဲ: 17.7.2019

၁၃။ ကဏ္ဍအလိုက် ဦးစားပေးဖွံ့ဖြိုးရေး လုပ်ငန်းစဉ်များ

အမျိုးအစား	စဉ်	လုပ်ငန်းအမျိုးအစား	အဆိုပြုသူ(အဖွဲ့အစည်း)			ခုနှစ်	အခြေအနေအထား (သို့) ချိတ်ဆက်	မှတ်ချက်
			ကျား	မ	ကျား+မ			
အခြေခံအဆောက်အအုံကဏ္ဍ (လမ်း/တံတား/ရေလိုအပ်မှု/မီးလောင်ရေး)	၁	ကျွန်းကြီးဆက်လက်ကြေးသား လမ်း (မမဲကုန်း+မုက်ဆီကုန်း)			✓	2018 2019		
	၂	ဘက်ခွဲကုန်း မ တောင် ခြေတန်း		✓		2018 2019		
	၃	လျှောက် စစ် ဖြိုး မဟာ စာဝင်စား လှိုင်-စုဒ္ဓါစား			✓	2018 2019		
	၄	အိမ်စိတ်တွင်း ရေအိုး			✓	2018	NCD D P	ဖြိုး
	၅							
လူမှုဖွံ့ဖြိုးရေးကဏ္ဍ (ပညာရေး/ ကျန်းမာရေး နှင့် ဆိုင်ခေတ်အဆောက်အအုံများနှင့် အခြား လိုအပ်ချက်များ)	၁	တော့တင်မြေ အပူရီး ရေအိုး			✓	2018 2019		
	၂	အားကစားကွင်းအားလုံးကွင်း ရေအိုး	✓			2018 2019		
	၃	အားကစားကွင်း အားလုံး ရိုးဆွဲခြင်း			✓	2018 2019		
	၄							
	၅							
သက်မွေးဝမ်းကျောင်းကဏ္ဍ (ပိုက်လိုင်း/ ဝယ်ယူရေး နှင့် ဆိုင် ခေတ် အဆောက်အအုံများ နှင့် အခြား လိုအပ်ချက်များ)	၁	စက်တင်ဘာလအတွင်း ရေအိုး ခေတ်		✓		2018 2019		
	၂	ပလတ်စတစ် အိုး ပေးအိုး ရေအိုး		✓		2018 2019		
	၃							
	၄							
	၅							
သဘာဝဘေးအန္တရာယ် လျော့ပါးရေး ကဏ္ဍ	၁							
	၂							
	၃							
	၄							
	၅							
အခြားကဏ္ဍ (ငှားဆိုင်ရာများ/ လှေပြောင်း နိုင်းခြင်း နှင့် အကောင်အထည် ဖော်ဆောင်ရန်အတွက် လိုအပ်ချက်များ)	၁	ရေအိုး ကုန်စုံအား ရေအိုး			✓	2018 2018		
	၂	ကျွန်းကြီးဆက်လက် အားလုံး		✓		2018 2019		
	၃							
	၄							
	၅							

မူရင်း နမူနာ
ဖော်ပြချက်များ
မမဲကုန်း-၂