

ပြည်ထောင်စုသမ္မတမြန်မာနိုင်ငံတော်အစိုးရ

စိုက်ပျိုးရေး၊ မွေးမြူရေးနှင့်ဆည်မြောင်းဝန်ကြီးဌာန

ကျေးလက်ဒေသဖွံ့ဖြိုးတိုးတက်ရေးဦးစီးဌာန

ပေါက်မြို့နယ်



လူထုဗဟိုပြုစီမံကိန်း

National Community Driven Development Project



ကျေးရွာဖွံ့ဖြိုးရေးအစီအစဉ်

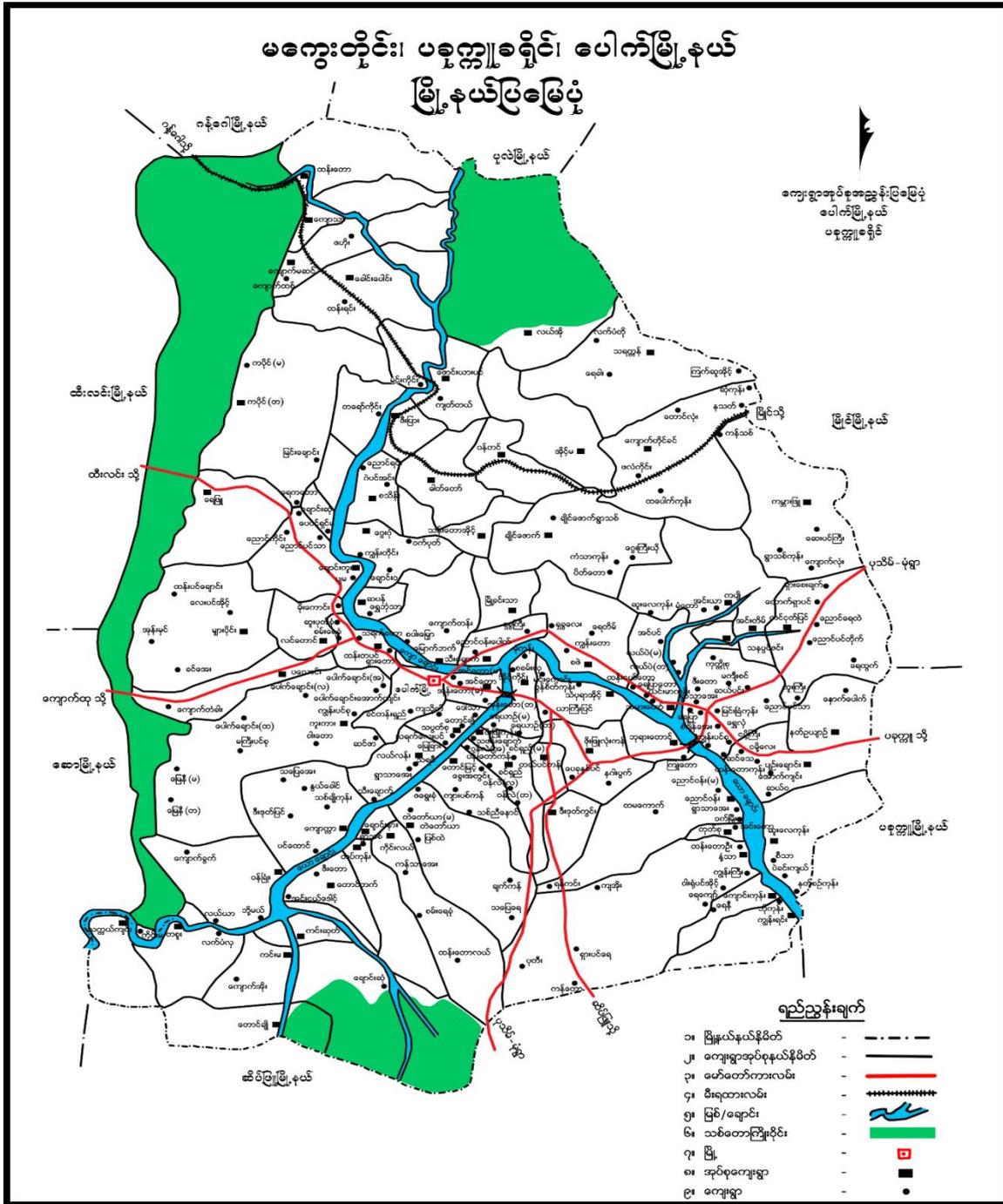
Village Development Plan (VDP)

ပေါက်မြို့နယ်၊ တံစူးကျေးရွာအုပ်စု၊ တံစူးကျေးရွာ

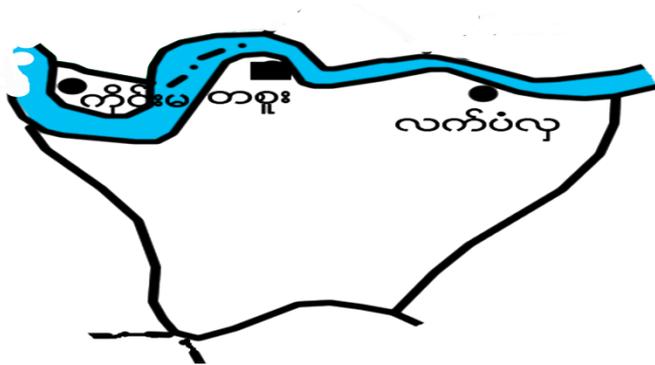
၂၀၁၈ခုနှစ်

မာတိကာ

အကြောင်းအရာ	စာမျက်နှာ
၁။ မြို့နယ်ပြင်မြေပုံ	၃
၂။ အုပ်စုမြေပုံ`	၄
၃။ အုပ်စုတွင်ပါဝင်သောကျေးရွာများစာရင်း	၄
၄။ ကျေးရွာသမိုင်းကြောင်း(ကျေးရွာအခြေခံအချက်အလက်များ)	၅
၅။ လူထုပူးပေါင်းပါဝင်သော လူမှုဆန်းစစ်ခြင်းနှင့်အကဲဖြတ်ခြင်းလုပ်ငန်းစဉ် (PSA/PRA) အကျဉ်းချုပ်ဇယား	၆
၆။ လူမှုရေး နှင့် အရင်းအမြစ်ပြင်မြေပုံ	၇
၇။ လူမှုရေး နှင့် အရင်းအမြစ်ပြင်မြေပုံသုံးသပ်ချက်	၇
၈။ ဥစ္စာနေကြွယ်ဝမှုအဆင့် သတ်မှတ်ချက်ပြပုံ	၈
၉။ ဥစ္စာနေကြွယ်ဝမှုအဆင့်သတ်မှတ်ချက်ဇယားသုံးသပ်ချက်	၈
၁၀။ အရင်းအမြစ် အသုံးပြုမှုနှင့်ထိန်းချုပ်မှု	၉
၁၁။ အရင်းအမြစ် အသုံးပြုမှုနှင့်ထိန်းချုပ်မှု သုံးသပ်ချက်	၉
၁၂။ ရာသီခွင်ပြဇယား	၁၀
၁၃။ ရာသီခွင်ပြဇယားသုံးသပ်ချက်	၁၀
၁၄။ ပင့်ကူအိမ်ပြပုံ (ကျား၊မ)	၁၁
၁၅။ ပင့်ကူအိမ်သုံးသပ်ချက် (ကျား၊မ)	၁၁
၁၆။ အဖွဲ့အစည်းချိတ်ဆက်မှုပြပုံ	၁၂
၁၇။ အဖွဲ့အစည်းချိတ်ဆက်မှုပြပုံသုံးသပ်ချက်	၁၂
၁၈။ အမျိုးသမီး အမျိုးသားများ၏အခက်အခဲပြဿနာများ	၁၃
၁၉။ အမျိုးသမီး အမျိုးသားများ၏ မျှော်မှန်းချက်များ	၁၃
၂၀။ ဦးစားပေးလုပ်ငန်းများရွေးချယ်ခြင်းဇယား	၁၄
၂၁။ ကော်မတီဝင်များစာရင်း	၁၅
၂၂။ ကျေးရွာအချက်အလက်များ (ပုံစံ-၁)	၁၆
၂၃။ စီမံကိန်းအချိန်ဇယား (ပုံစံ-၂)	၁၉
၂၄။ ကျေးရွာဖွံ့ဖြိုးရေးဦးစားပေးအစီအစဉ် (ပုံစံ-၃)	၂၁
၂၅။ ကျေးရွာအုပ်စုစီမံကိန်းလုပ်ငန်းခွဲရွေးချယ်ခြင်း (ပုံစံ-၄)	၂၅
၂၆။ အစည်းအဝေးမှတ်တမ်းများ	၂၉
၂၇။ ကဏ္ဍအလိုက်ဦးစားပေးဖွံ့ဖြိုးရေးလုပ်ငန်းစဉ်များ	၃၁
၂၈။ ကျေးရွာဖွံ့ဖြိုးရေးအစီအစဉ်ဆောင်ရွက်မှုမှတ်တမ်းဇယား	၃၄



၂။ ကျေးရွာအုပ်စုမြေပုံ



၃။ အုပ်စုတွင်ပါဝင်သောကျေးရွာစာရင်း

- (၁) ကိုင်းမ
- (၂) လက်ပံလှ
- (၃) တံစူး

၄။ ကျေးရွာသမိုင်းကြောင်း (ကျေးရွာအခြေခံအချက်အလက်များ)

ပေါက် မြို့ရပ်၊ ကံခူး ရပ်ရွာ ကံခူး ကျေးရွာ ၏ သမိုင်း

ကံခူးကျေးရွာ သည် တစ်ချိန်က တံခွဲ ဝေးများ ဘာကြွေ သည်။ တံခွဲဝေးများ၏ ခုဆီင်းဖျ ဌာန ဖြစ် ဖျက်ရာတွင် တစ်ခု ရွာဟု ခေါ်တွင် သာသည်။ ဒုတိယ ဝေ ချောင်း ယ ဖျ တံခူး ဟု ခေါ်တွင် ယခု ဖြစ်သည်။ ရွာ၏ နိစ္စအကျိုးတွင် ရှင်ကင်း၊ ကောင်း၊ မြောက်ကင်းတွင် ပျံကောင်း၊ ကောင်းကင်း တွင် ချင်း၊ နိမ်၊ ချိုး ဟု ခြံသည်။ ရွာ၏ သက်တမ်း များ ဒုတိယ ဝေ၊ ချောင်း၊ ခင်၊ ခြံ၊ ခင်၊ ခင် ဟု သိရသည်။ ရွာ၏ နိစ္စအကျိုးတွင် ဆာ၊ ချောင်း၊ မြို့၊ တံခွဲတွင် ခွင်၊ စီး၊ ဆင်း၊ ယုန် ခြံ သည်။ ကောင်းကင်း၊ များ၊ ဝင်း၊ ရံ၊ ယုန် ခြံ သည်။ သစ်၊ ဝါး၊ များ၊ ပေါ၊ များ၊ ဖျ ချောင်း သုံးခု ရွာပါ သည်။ ကံခူးကျေးရွာ တွင် ကုန်း၊ ကောင်း၊ မြို့၊ ကျောင်း၊ မြေ၊ ဝေ၊ ကျောင်း၊ ဒွင်၊ ချောင်း၊ ခင်း၊ (ဗျင်း၊ မာရူး၊ ဗျား) ဟူ ခြံ သည်။ ယခု ယုန် ခြံ တွင် နိမ်၊ ခင် (၂၃၀) ဒွင်၊ ယုန်၊ ကျောင်း၊ ခင်း၊ ခင်း၊ ယုန် ခြံ ပါသည်။

ရပ်ရွာကျေးရွာများ

၈.၃.၂၀၁၇

- (၁) ကံခူး
- (၂) ယုန် ခြံ
- (၃) ကိုင်း - မ

၅။ လူထုပူးပေါင်းပါဝင်သော လူမှုဆန်းစစ်ခြင်းနှင့်အကဲဖြတ်ခြင်းလုပ်ငန်းစဉ် (PSA/PRA)

အကျဉ်းချုပ်ဇယား

လူထုပူးပေါင်းပါဝင်သော လူမှုဆန်းစစ်ခြင်းနှင့် အကဲဖြတ်ခြင်းလုပ်ငန်းစဉ် (PSA/PRAအချိန်ဇယား)

ပေါက်မြို့နယ်၊ တံခွားတိုင်း၊ တံခွားကျေးရွာ

စဉ်	အကြောင်းအရာ	ရက်စွဲ	ဦးတည်အုပ်စု	တက်ရောက်သူ			အဓိကဆွေးနွေးချက်များ
				ကျား	မ	ပေါင်း	
၁။	လူမှုရေးနှင့် အရင်းမြစ်ပြုမြေပုံ	၂၀၁၆.၀၆.၀၅	ရပ်မိရပ်ဖများ၊ ချမ်းသာ၊ အလယ်အလတ်၊ နွမ်းပါး၊ လူငယ်အုပ်စုများ	၅၅	၈၄	၁၃၉	ကျေးရွာရှိအထင် တရုနေရာများ အိမ်၊ ကျောင်း၊ ဘုန်းကြီးကျောင်း၊ စေတီ၊ လမ်း၊ လယ်ယာ၊ ချောင်း
၂။	ရာသီခွင်ပြဇယား	၂၀၁၆.၀၆.၀၅	ရပ်မိရပ်ဖများ၊ ချမ်းသာ၊ အလယ်အလတ်၊ နွမ်းပါး၊ လူငယ်အုပ်စုများ	၅၅	၈၄	၁၃၉	စိုက်ပျိုးရေး၊ ပွဲတော်၊ ရေရရှိမှု၊ လမ်းပန်းဆက်သွယ်ရေး၊ ရာသီဥတု၊ ဝင်ငွေထွက်ငွေ၊ ကျန်းမာရေး
၃။	ဥစ္စာခန့်ကြယ်မှု အဆင့် သတ်မှတ်ချက်	၂၀၁၆.၀၆.၀၅	ရပ်မိရပ်ဖများ၊ ချမ်းသာ၊ အလယ်အလတ်၊ နွမ်းပါး၊ လူငယ်အုပ်စုများ	၅၅	၈၄	၁၃၉	ကျေးရွာအတွင်းရှိ လူထု၏ ကွဲပြားခြားနားသော ပိုင်ဆိုင်မှုများ
၄။	ပိုင်ဆိုင်မှုသုံးသပ်ခြင်း	၂၀၁၆.၀၆.၀၅	ရပ်မိရပ်ဖများ၊ ချမ်းသာ၊ အလယ်အလတ်၊ နွမ်းပါး၊ လူငယ်အုပ်စုများ	၅၅	၈၄	၁၃၉	အမျိုးသား၊ အမျိုးသမီး ပိုင်ဆိုင်ပြီး ထိန်းချုပ်မှု ကွဲပြားပုံ
၅။	ပင့်ကူအိမ်သုံးသပ်ခြင်း	၂၀၁၆.၀၆.၀၅	ရပ်မိရပ်ဖများ၊ ချမ်းသာ၊ အလယ်အလတ်၊ နွမ်းပါး၊ လူငယ်အုပ်စုများ	၅၅	၈၄	၁၃၉	အမျိုးသား၊ အမျိုးသမီး တန်းတူအခွင့်အရေး ရရှိခြင်းနှင့် မရရှိခြင်း အကြောင်းတရားများ
၆။	ဗင်းပုံစံ	၂၀၁၆.၀၆.၀၅	ရပ်မိရပ်ဖများ၊ ချမ်းသာ၊ အလယ်အလတ်၊ နွမ်းပါး၊ လူငယ်အုပ်စုများ	၅၅	၈၄	၁၃၉	ကျေးရွာအတွင်းရှိ အဖွဲ့အစည်းများ အချင်းချင်းချိတ်ဆက်လုပ်ကိုင်မှုနှင့် ပြင်ပရှိ အဖွဲ့အစည်းများချိတ်ဆက်မှု

၆။ လူမှုရေး နှင့် အရင်းအမြစ်ပြုမြေပုံ

ပေါက်ဖွံ့နှယ် တံစူးအုတ်စု တံစူးကျေးရွာ
ဥစ္စာဓန ကြွယ်ဝမှု အဆင့် သတ်မှတ်ချက် ဇယား

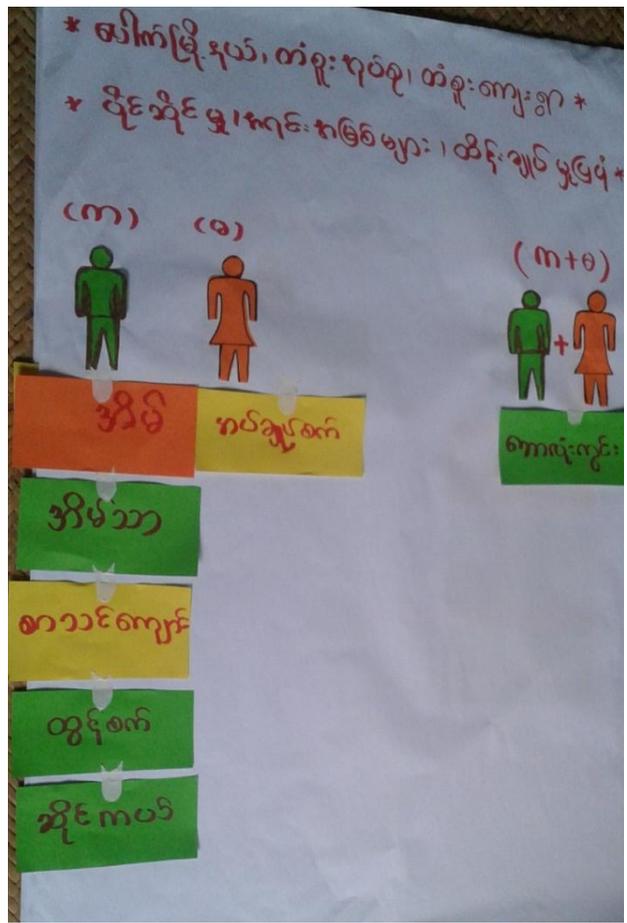
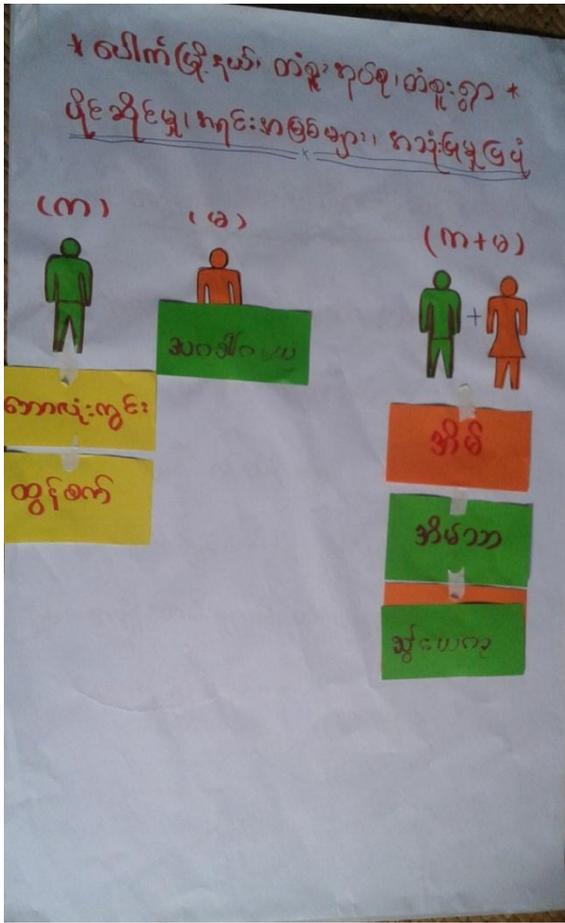
အဆင့်	သတ်မှတ်ချက်	ဆိပ်စောင်းမှု အရေအတွက်	ရာခိုင်နှုန်း
ဆင်းရဲ	လူလိ၊ (၄)ပေအိမ် ဝါးဆုံက၊ ယာမြေ ကျွဲစားမရှိ	၈၅	၃၆%
ချမ်းသာ	တိုက်အိမ်က၊ (၈)ပေက၊ ယာ (၅)စက၊ လယ် (၂)စက	၁၀	၅%
အလယ်အလတ်	(၄)ပေ နှစ်ဖို၊ ယာ (၃)စက၊ လယ် (၁)စက လှည်း/စားဖို	၁၃၉	၅၆%
	စုစုပေါင်း	၂၃၄	၁၀၀%

၉။ ဥစ္စာဓနကြွယ်ဝမှုအဆင့်သတ်မှတ်ချက်ဇယားသုံးသပ်ချက်

*** ပေါက်ဖွံ့နှယ် တံစူးအုတ်စု တံစူးကျေးရွာ ***
*** ဥစ္စာဓန ကြွယ်ဝမှု အဆင့် သတ်မှတ်ချက် ***
ဆွေးနွေးခြင်း နှင့် ဖြေလည်ဆန်းစစ်ခြင်း *

ဆင်းရဲသော အိမ် (၈၅) အိမ်ရှိ
အခြေခံမရှိ၍ ဆင်းရဲပါသည်။ (ပုံမှန်ဝင်ငွေ မရှိ)
ဖွံ့ဖြိုးရေး လုပ်ငန်း တွေ့ဖွားဦးစားပေးမည်။
လမ်းဖောက်ခြင်းသည် ဆင်းရဲနွမ်းပါးသူများ တိုးတက်
ကောင်းမွန်စေပြီး ကျေးရွာလည်း ဖွံ့ဖြိုးတိုးတက်မည်။

၁၀။ အရင်းအမြစ် အသုံးပြုမှုနှင့်ထိန်းချုပ်မှု



၁၁။ အရင်းအမြစ် အသုံးပြုမှုနှင့်ထိန်းချုပ်မှု သုံးသပ်ချက်

* လိက်မြို့နယ်၊ တံခူးဂုဏ်၊ တံခူးကျေးရွာ *
 => ပိုင်ဆိုင်မှု၊ ကုန်းကွက်များ၊ ကျေးရွာများ၊ ထိန်းချုပ်မှုများ

* ဆွေးနွေးခြင်း နှင့် ဖြေလည်ဆန်းစစ်ခြင်း *

* ကျေးရွာတွင် ကျွမ်းကျင်သူများ/သမီးများစွဲ
 သည် ကျေးရွာ (အိမ်၊ အိမ်သာ၊ စာသင်ကျောင်း

* ကျွမ်းကျင်သူများ၏ ထိန်းချုပ်မှုများနှင့် ပတ်သက်
 (ကပ်ချပ်စက်)

* ကျွမ်းကျင်သူများကို ထိန်းချုပ်မှု၊ ထိန်းချုပ်မှု
 ထားရှိရန် မည်သို့

၁၂။ ရာသီခွင်ပြဇယား

ပေါက်ဖြူနယ်၊ တံစူး၊ အုပ်စု၊ တံစူး၊ ကျေးရွာ (ရာသီခွင်ဖြင့် ဖြည့်ခိုင်း)

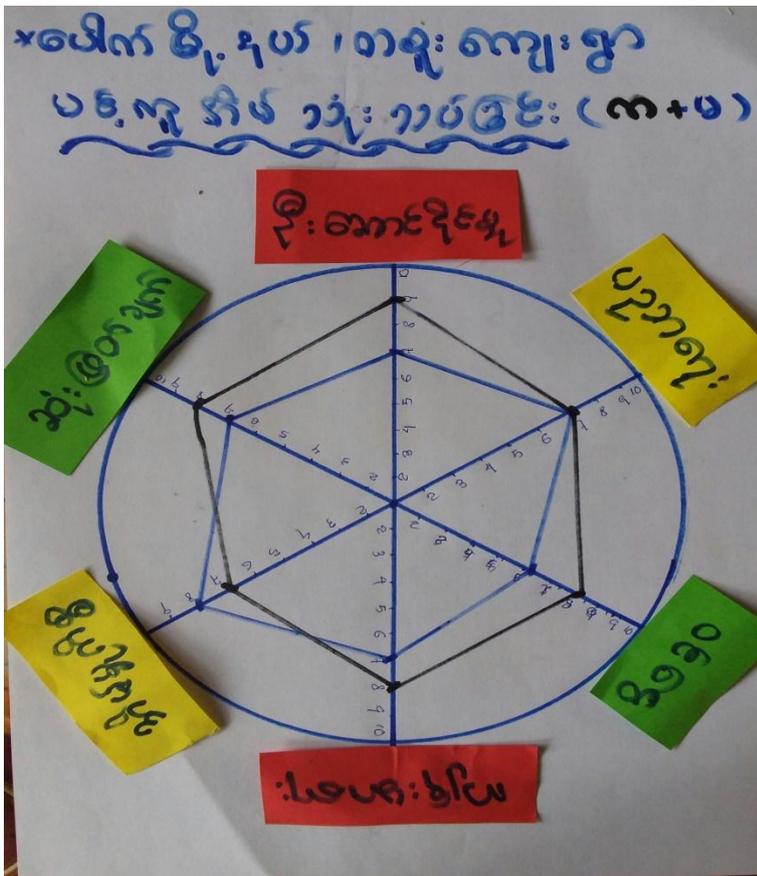
အမျိုးအစား	၁၄	၁၅	၁၆	၁၇	၁၈	၁၉	၂၀	၂၁	၂၂	၂၃	၂၄	၂၅
စိုက်ပျိုးရေး												
မွေးမြူရေး		✓	✓	✓	✓	✓	✓		✓	✓	✓	✓
ကျွန်းဖာရေး												
သွားလမ်းရေး	==	==	==	==	==	==	==	==	==	==	==	==
ပွဲတော်												

၁၃။ ရာသီခွင်ပြဇယားသုံးသပ်ချက်

ပေါက်ဖြူနယ်၊ တံစူး၊ အုပ်စု၊ တံစူး၊ ကျေးရွာ *
 * ရာသီခွင်ဖြင့် ဖြည့်ခိုင်း *

- * ဆွေးမြေးခြင်း နှင့် ဖြည့်လုပ်ဆုံးစစ်ခြင်း *
- * စိုက်ပျိုးရေးကို အဓိကထားလုပ်ကိုင်ပါသည်။ (စပါး၊ နှမ်း၊ ပဲ၊ မြောင်း၊ ကြက်သွန်)
- * တစ်နှိုင်တစ်ဖိုင် မွေးမြူကြပါသည်။
- * ဝါဆို၊ ဝါခေါင်၊ တော်သလင်း၊ သီတင်းကျွတ်၊ တပေါင်းတွင် ကျန်းမာရေး ချို့တဲ့ကြပါသည်။
- * လမ်းပန်းဆက်သွယ်ရေး ခက်ခဲပါသည်။
- * ပျော်မွေ့စွယ်စွယ် နည်းပါးပါသည်။
- * လမ်းပန်းဆက်သွယ်ရေး နှင့် ကျန်းမာရေးကို ကောင်းမွန်စေချင်ပါသည်။

၁၄။ ပင့်ကူအိမ်ပြပုံ (ကျား၊မ)




၁၅။ ပင့်ကူအိမ်သုံးသပ်ချက် (ကျား၊မ)

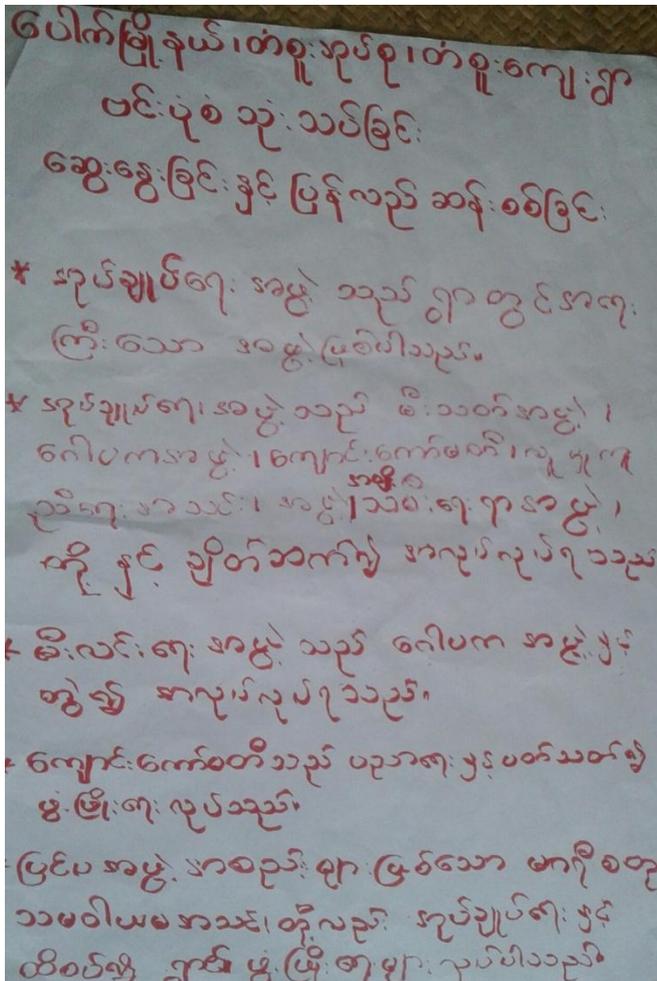
ပေါက်မြို့နယ်၊ တံခူးရပ်စု၊ တံခူးကျေးရွာ
 ပင့်ကူ အိမ် သုံး သပ်ခြင်း
 ဆွေးမွေးခြင်း ခွင့် ဖြစ် လည်း ဆန်း စစ်ခြင်း

- * ပညာရေး ခွင့် ကျန်းမာရေး စွမ်း ကျင့်
- * အိမ်ထဲ ကိစ္စ ဆောင်ရွက်မှု၊ ခွင့် ယူမှု၊ ကျေး
 တွင် ပါဝင်ဆောင်ရွက်မှု၊ တွင် အမျိုးသမီး
 များက သာပါသည်။
- * စင်စော့ ရှိမှု၊ ဦးဆောင်မှု နိုင်မှု၊ စိုက်ပျိုး
 ရေးတွင် ပါဝင်ဆောင်ရွက်မှု၊ အဖွဲ့ အစည်း
 တွင် ပါဝင်ဆောင်ရွက်မှု တို့တွင် အမျိုး
 သားများက ပို၍ ပါဝင်ဆောင်ရွက် နိုင်ပါ
 သည်။

၁၆။ အဖွဲ့အစည်းချိတ်ဆက်မှုပြပုံ



၁၇။ အဖွဲ့အစည်းချိတ်ဆက်မှုပြပုံသုံးသပ်ချက်



၁၈။ အမျိုးသမီး အမျိုးသားများ၏အခက်အခဲပြဿနာများ

* လိက်ဖြူရယ်၊ တစ်စူးနုတ်စု၊ တစ်စူးကျေးဇူး

* ဦးစားပေးလုပ်ငန်းစဉ်များ *

၁ * ကျောင်းဆောင်သစ် (က+ပ) = ၄၀၇

* ကျွန်းစာရေးဝန်ထမ်း (က+ပ) = ၄၇

၂ * ဇွာချင်းဆက်လမ်း (က+ပ) = ၈၄

* ဆိုလာမီး (က+ပ) = ၂၁

* ခွာတွင်းလမ်း (ပ) = ၄၅

* ဘုန်းကြီးကျောင်းမြေပြင်ခြင်း (ပ) = ၆

* ရေကျောင်းကန် (ပ) = ၁၁

၃ * ဆေးခန်း (က) = ၇၂

* ပညာရေးဝန်ထမ်း (က) = ၆၆

* တောင်ပောက်ခြင်း (က) = ၃၆

၂၀။ ဦးစားပေးလုပ်ငန်းများရွေးချယ်ခြင်းဇယား

ကော်မတီဝင်များစာရင်း
ကျေးရွာအုပ်စုစီမံကိန်း အထောက်အကူပြုကော်မတီဝင်များစာရင်း

စဉ်	အမည်	ကျား	မ	ရာထူး/တာဝန်
၁	ဦးစောင့်သိန်းဦး	✓		စောတရာ.ဝန်ထမ်း
၂	ဒေါ်ဝင်းစေတီ		✓	စောတရာ.ဝန်ထမ်း
၃	ဦးအောင်ဆိုင်	✓		စီမံကိန်း ဥက္ကဋ္ဌ (အုပ်စု)
၄	ဒေါ်လှကျော်		✓	စီမံကိန်း ဥက္ကဋ္ဌ (အုပ်စုအဖွဲ့အစည်း)
၅	ဒေါ်အေးဦး		✓	ဧည့်သည်
၆	ဦးကျော်စော	✓		ဝယ်ယူရေး (ဥက္ကဋ္ဌ)
၇	ဒေါ်ခင်စန္ဒာ		✓	ဝယ်ယူရေး
၈	ဒေါ်စောစု		✓	ဝယ်ယူရေး
၉	ဒေါ်လှစိန်		✓	လုပ်ငန်း (ဥက္ကဋ္ဌ)
၁၀	ဦးခင်စိန်	✓		လုပ်ငန်း
၁၁	ဦးအောင်ဇော်	✓		လုပ်ငန်း
၁၂	ဒေါ်ဦးစိန်		✓	စောင့်ကြည့်
၁၃	ဦးကျော်စောဇော်	✓		စောင့်ကြည့်
၁၄	ဦးစိန်ဝင်း	✓		စောင့်ကြည့်
၁၅	ဦးစောစော	✓		ရေကြေးကုန်သွယ်ရေး
၁၆	ဒေါ်စောလှစိန်		✓	ရေကြေးကုန်သွယ်ရေး
၁၇				
၁၈				
		၈	၈	

ကျား = ၈ / မ = ၈

၁။ ကော်မတီဝင်များစာရင်း

၂။ ကျေးရွာအချက်အလက်များ (ပုံစံများ ၁)

ပုံစံ - ၈ - ၁ ကျေးရွာအခြေခံအချက်အလက်များ (Form PC 1)

လမ်းညွှန်ရက်၊ ကျေးရွာတစ်ရွာသို့ ပထမဆုံးမိတ်ဆက်ခရီး သွားရောက်သောအခါ လူထုစည်းရုံးရေးမှူးသည် ကျေးရွာ ခေါင်းဆောင်များအား ကျေးရွာအချက်အလက်များကို မေတ္တာရပ်ခံ၍ တောင်းခံရသည်။ ဤအချက်အလက်များကို စီမံကိန်း မိတ်ဆက်အစည်းဝေးမတိုင်မီတောင်းခံရမည်။ စီမံကိန်းမိတ်ဆက်အစည်းဝေးတွင် လူထုစည်းရုံးရေးမှူးသည် ဤအချက်အလက် များအား စစ်ဆေးပြီး မှန်ကန်အောင်ပြုလုပ်ရမည်။ ပြီးနောက်တွင် လူထုစည်းရုံးရေးမှူးမှ သတင်းအချက်အလက်ထံသို့ Tablets မှ တဆင့် ဖြည့်သွင်းရမည်။

ကျေးရွာခေါင်းဆောင် အမည် ဦးအောင်ဇော်	ကျေးရွာခေါင်းဆောင်၏ ဖုန်းနံပါတ် ၀၄-၄၅၇ ၁၁၆၂၄၀	လူထုစည်းရုံးရေးမှူး၏ အမည် ဦးအောင်ဇော်
ပြည်နယ်/တိုင်းဒေသကြီး	မြို့နယ်	ကျေးရွာအုပ်စု

လူမျိုးစု	အိမ်ထောင်စုအရေအတွက်	ကိုးကွယ်သည့်ဘာသာ	အိမ်ထောင်စုအရေအတွက်
လူမျိုးစု (၁)	၂၃၄	ဘာသာ (၁)	၂၃၄
လူမျိုးစု (၂)		ဘာသာ (၂)	
လူမျိုးစု (၃)		ဘာသာ (၃)	
လူမျိုးစုရော		ဘာသာရော	
အခြား			
	အရေအတွက်		
မသန်စွမ်းသူများ	၃		
သက်ကြီးရွယ်အိုများ (၆၅ နှစ် နှင့် အထက်)	၁၀၀		
စစ်ဘေးရှောင်			

	အမျိုးသား (အရေအတွက်)	အမျိုးသမီး (အရေအတွက်)
လူဦးရေ	၅၆၆	၆၅၅
လူမျိုးစု (၁)		
လူမျိုးစု (၂)		
လူမျိုးစု (၃)		
အခြား		
အိမ်ထောင်ဦးစီး		

၁၂၅၄ ဆယ့်လေး

(ခ) အခြေခံအောက်အဖွဲ့ အသုံးအဆောင်များ

စာသင်ကျောင်း	အမှတ် ခြံပိ	ကျန်းမာရေး	အမှတ် ခြံပိ	ဘာသာရေး အဆောက် အအုံများ	အမှတ် ခြံပိ
အထက်တန်းကျောင်း	<input type="checkbox"/>	ဆေးရုံ	<input type="checkbox"/>	ဝေဝီ	<input checked="" type="checkbox"/>
အလယ်တန်းကျောင်း	<input checked="" type="checkbox"/>	ကျန်းမာရေးဌာန	<input checked="" type="checkbox"/>	ဘုန်းကြီးကျောင်း	<input checked="" type="checkbox"/>
မူလတန်းကျောင်း	<input type="checkbox"/>	ကျန်းမာရေးဌာနခွဲ	<input type="checkbox"/>	ဟိန္ဒူဘုရားကျောင်း	<input type="checkbox"/>

ပျော်ရွှင်ကျောင်း	<input type="checkbox"/>	ခေမာပေးစနစ်	<input type="checkbox"/>	ရေစိမ့်ယူရေးကျောင်း	<input type="checkbox"/>
အခြား	<input type="checkbox"/>	အခြား	<input type="checkbox"/>	ခလီ	<input type="checkbox"/>
မှတ်ချက်		မှတ်ချက်		မှတ်ချက်	

(ဂ) ကျွမ်းကျင်သူများမှတ်တမ်း (ကျေးရွာတွင်နေထိုင်သော သို့မဟုတ် တခြားရွာမှလာရောက်သော ကျွမ်းကျင်သူများ)

	(ဂ) စာသင်ကျောင်း		(ဂ) ကျန်းမာရေး			(ဂ) လက်မှုပညာ		
	ရွာတွင်နေထိုင်သူ	အခြားရွာမှလာသူ		ရွာတွင်နေထိုင်သူ	အခြားရွာမှလာသူ		ရွာတွင်နေထိုင်သူ	အခြားရွာမှလာသူ
ပုလဲသန့်ခြံဆရာ/မ	✓	✓	ဆရာဝန်	<input type="checkbox"/>	<input type="checkbox"/>	လက်သမား	✓	<input type="checkbox"/>
အလယ်သန့်ခြံဆရာ/မ	<input type="checkbox"/>	<input type="checkbox"/>	လက်ထောက်ကျန်းမာရေးမှူး	✓	<input type="checkbox"/>	ပန်းချီ	✓	<input type="checkbox"/>
အလယ်သန့်ခြံဆရာ/မ	✓	✓	အမျိုးသမီးကျန်းမာရေးဆရာမ	✓	<input type="checkbox"/>	လျှပ်စစ်ကျွမ်းကျင်ပညာသမား	<input type="checkbox"/>	<input type="checkbox"/>
ပုလဲဆရာ/မ	<input type="checkbox"/>	<input type="checkbox"/>	သားရွာဆရာမ	✓	✓	ရေငှက်အုပ်ချုပ်သူ	<input type="checkbox"/>	<input type="checkbox"/>
အခြား	<input type="checkbox"/>	<input type="checkbox"/>	ပြည်သူ့ကျန်းမာရေးလုပ်သား	<input type="checkbox"/>	<input type="checkbox"/>	စက်ပြင်ဆရာ	✓	<input type="checkbox"/>
မှတ်ချက်			မှတ်ချက်			မှတ်ချက်		

(ဃ) ကျေးရွာသို့ ရောက်ရှိနိုင်သည့် လမ်းအခြေအနေ / ကျေးရွာတစ်ရွာသည် ၎င်း၏ ကျေးရွာအုပ်စုနှင့် ဆက်သွယ်ထားသော လမ်းအခြေအနေ (အောက်ပါကိုရိုင်းပါ)

ကျောက်ကြမ်းလမ်း: ကတ္တရာလမ်း: ကွန်ကရစ်လမ်း: မော်တော်ဆိုင်ကယ်လမ်း: ✓
 ကျောက်ခင်းလမ်း: မြေသားလမ်း: ✓ လူသွားလမ်း: အခြား: _____

(င) ကျေးရွာဖွံ့ဖြိုးမှုစီမံချက်

(၁) လူထုပေးပို့ပြုစီမံကိန်းမစတင်မှီ ဤကျေးရွာတွင်ကျေးရွာဖွံ့ဖြိုးမှု စီမံချက်ရှိခဲ့ပါသလား? ပိုင်းပါ
ရှိပါသည် (မရှိပါ)/မသိပါ

(၂) ရှိခဲ့ပါလျှင် ဤစီမံချက်ကို မည်သည့် ခုနှစ်တွင်ပြင်ဆင်ခဲ့ပါသနည်း? နှစ်-----/မသိပါ

(၃) ဤစီမံချက်ကို ဖြိုးနယ်မှအတည်ပြုခဲ့ပါသလား? ပြုခဲ့ပါသည်/မပြုခဲ့ပါ /မသိပါ

(စ) ခရီးအကွာအဝေး

(၁) ဤကျေးရွာ၏ပတ်ပတ်မှ ၎င်းကျေးရွာအုပ်စု၏ပတ်ပတ်အထိ ခရီးခိုင်းမည်မျှကွာဝေးသနည်း? မိုင်-----/မသိပါ

(၂) ဤကျေးရွာမှ ၎င်းကျေးရွာအုပ်စုပတ်ပတ်အထိ သွားလာရာတွင်ကြာမြင့်သည့်အချိန်။

ခြောက်သွေ့ရာသီတွင်ကြာချိန်----- ထော်လာရီ/မော်တော်ဆိုင်ကယ်/ခြေလျင်/လား/မော်တော်ဘုတ်/
 အခြား: -----

မိုးရာသီတွင်ကြာချိန်----- ထော်လာရီ/မော်တော်ဆိုင်ကယ်/ခြေလျင်/လား/မော်တော်ဘုတ်/
 အခြား: -----

(ဆ) ဝတ်စုံကျွမ်းကျင်ရာ သဘာဝဘေးအန္တရာယ်

ဤကျေးရွာတွင် ရေကြီးခြင်းကဲ့သို့ သဘာဝဘေးအန္တရာယ်ကျရောက်ဖူးခြင်း ရှိပါသလား။

(စ) ခရီးအကွာအဝေး

- (၁) ဤကျေးရွာ၏ပဟိုမှ ၎င်းကျေးရွာအုပ်စု၏ပဟိုအထိ ခရီးမိုင်မည်မျှကွာဝေးသနည်း? မိုင်-----/မသိပါ
- (၂) ဤကျေးရွာမှ ၎င်းကျေးရွာအုပ်စုပဟိုအထိ သွားလာရာတွင်ကြာမြင့်သည့်အချိန်။

ခြောက်သွေ့ရာသီတွင်ကြာချိန်----- ထော်လာဂျီ/မော်တော်ဆိုင်ကယ်/ခြေလျင်/လား/မော်တော်ဘုတ်/
အခြား-----

မိုးရာသီတွင်ကြာချိန်----- ထော်လာဂျီ/မော်တော်ဆိုင်ကယ်/ခြေလျင်/လား/မော်တော်ဘုတ်/
အခြား-----


(ဆ) ပတ်ဝန်းကျင်ဆိုင်ရာ သဘာဝဘေးအန္တရာယ်

ဤကျေးရွာတွင် ရေကြီးခြင်းကဲ့သို့ သဘာဝဘေးအန္တရာယ်ကျရောက်စေခြင်း ရှိပါသလား။
 မရှိပါ ရှိပါသည် ရှိလျှင်ဖော်ပြပါ ရေကြီးခြင်း၊ ရေချိုးခြင်းသည် (၂၀၁၀ / ၂၀၁၁)

(ဇ) ကျေးရွာတွင် ဇွဲစည်းထားသော အဖွဲ့အစည်းများ
 လူထုပဟိုပြုစီမံကိန်းမတိုင်မီ ဤကျေးရွာတွင် ကျေးရွာဖွံ့ဖြိုးရေးအတွက် အစိုးရ (သို့) ရွာဘားများကိုယ်တိုင်(သို့) စီမံကိန်းတစ်ခုခုမှ
 ဇွဲစည်းထားသည့် အဖွဲ့အစည်းများရှိပါသလား။

- (၁) ကျေးရွာ၏အထက်ပိုင်း / ရေကြီးခြင်း / စားနပ်ရိက္ခာ နှင့် နာရင်း
- (၂) မြေငြိမ်ခြင်း၊ ရေကြီးခြင်း၊ ရေချိုးခြင်း၊ ရေကြီးခြင်း / မြေငြိမ်ခြင်း / မြေငြိမ်ခြင်း

(ဈ) အထွေထွေအုပ်ချုပ်ရေး ဦးစီးဌာန (GAD) မှ မှတ်တမ်းတင်ထားခြင်း
 ဤကျေးရွာသည် အထွေထွေအုပ်ချုပ်ရေး ဦးစီးဌာန (GAD) မှ မှတ်တမ်းတင်ထားမှု ရှိပါသလား။
 မရှိပါ ရှိပါသည်

ကျေးရွာခေါင်းဆောင် အမည် ဦး ဒွိုင်ဇော်
 လက်မှတ်  နေ့စွဲ 6.3.2017

လူထုစည်းရုံးရေးမှူး အမည် ဦး ဇော်ကျော်
 လက်မှတ်  နေ့စွဲ 6.3.2017

ပုံစံ ၀-၂ - စီမံကိန်းစက်ဝန်းအချို့စာ (PC ၄)

လမ်းညွှန်များ: ဘက်ဆိုင်ရာလူထုစည်းရုံးရေးအဖွဲ့/လက်ထောက် ပညာရေးများမှ စီမံကိန်းစက်ဝန်းအဆင့်တစ်ခုစီဖြင့်: ကျေးရွာနှင့် ကျေးရွာအုပ်စုအတွက် ဤ
 ဖြည့်သွင်းရမည်။
 စည်းရုံးရေးအဖွဲ့/ဝန်ထမ်း အမည် ဦး မိမိ ဝေဦး

၁၃.၆ စက်ဝန်းအားအမှတ်ပြစ်ပါ စက်ဝန်း(၁) စက်ဝန်း(၂) စက်ဝန်း(၃)
 စက်ဝန်း (၄)
 ဖြည့်နှင်း/တိုင်း မအေး: ဖြန့်နှင်း ဇော်လင်း ကျေးရွာအုပ်စု ၁၈ ရပ် ကျေးရွာ ၁၁ ရပ်

စီမံကိန်းအောင်မြင်မှုအဆင့်များ	၁၃.၆		အစည်းအဝေးတွင်တက်ရောက်သူအရေအတွက်			
	စတင်သည့် ခု.	ပြီးဆုံးသည့်ခု.	အချို့သား အရေအတွက်	အချို့သား အရေအတွက်	အိမ်ထောင်စု အရေအတွက်	လူမျိုးစုတက်ရောက် အရေအတွက် နှင့် လူမျိုးစုအမည်
၁။ ကျေးရွာစီမံကိန်း မိတ်ဆက်အစည်းအဝေး	၂၅.၇.၁၇	၂၅.၇.၁၇	၃၂	၆၅	၁၂၇	၁၂၇
၂။ ကျေးရွာဖွံ့ဖြိုးရေး စီမံချက်ရေးဆွဲခြင်း အစည်းအဝေး	၂၃.၇.၁၇	၂၃.၇.၁၇	၅၅	၈၄	၇၃၅	၅၃၆
၃။ ကျေးရွာအုပ်စု လုပ်ငန်းဆိုင်ရာခြေခံချက်ချသည့် အစည်းအဝေး	၂၇.၇.၁၇	၂၇.၇.၁၇	၈	၁၄	၂၂	၂၂
၄။ ဖြန့်နှင်းအထဲ စီမံကိန်းရေးဆွဲရေး နှင့် အကောင် အထည်မတ်ရောက်မတ်စီ စီမံကိန်း သုံးသပ်မှု အစည်းအဝေး						
၅။ ဖြန့်နှင်း စီမံကိန်းရေးဆွဲရေး နှင့် အကောင်အထည် ခေါ်ဝေး ကော်မတီဖွဲ့စည်းမှုကို ရွေးသို့ အသိပေး အကြောင်းကြားသည့် အစည်းအဝေး	၉.၁.၁၈	၉.၁.၁၈	၃၇	၇၇	၁၁၄	၁၁၇
၆။ စီမံကိန်းလုပ်ငန်းစဉ်စီမံချက်ရေးဆွဲခြင်း အစည်းအဝေး						
၆.၁။ စီမံကိန်းလုပ်ငန်း အကောင်အထည်မတ်						

၂၄။ ကျေးရွာဖွံ့ဖြိုးရေးဦးစားပေးအစီအစဉ် (ပုံစံ-၃)

ပုံစံ - ၀ - ၃ ကျေးရွာဖွံ့ဖြိုးရေး ဦးစားပေးအစီအစဉ် (Form PC 3)

လမ်းညွှန်ချက် အဆင့်(၃) ကျေးရွာမှော်မှန်းချက်အစည်းအဝေး ပြီးဆုံးသောအခါ ကျေးရွာစီမံကိန်း အထောက်အကူပြု ကော်မတီသည် လူထုစည်းရုံးရေးမှူးအကူအညီဖြင့် ဤပုံစံကိုပြည့်စုံအောင် ဖြည့်သွင်းရမည်။

လူထုစည်းရုံးရေးမှူး/ဝန်ထမ်း အမည် **ဦးမြင့်စိုး**

နေ့စွဲ **၂၅. ၁၁. ၂၀၁၇** စက်ဝန်းအား အမှတ်ခြစ်ပါ (✓) စက်ဝန်း(၁)
 ၂/ စက်ဝန်း(၂) စက်ဝန်း(၃) စက်ဝန်း(၄)

ပြည်နယ်/တိုင်း **မကွေး** မြို့နယ် **စပါးက** ကျေးရွာအုပ်စု **တဖူး** ကျေးရွာ **တဖူး**

က။ အခက်အခဲအတားအဆီးများအားဆွေးနွေးခြင်း - ယခုလက်ရှိအခြေအနေတွင် ဤကျေးရွာဖွံ့ဖြိုးတိုးတက်ရေးအတွက် အဓိက အခက်အခဲအတားအဆီးများသည် မည်သည့်များဖြစ်ပါသနည်း။ (အမျိုးသား/သမီး အနည်းဆုံးအခက်အခဲ ၅ ခုစီဖော်ပြပါ)

အမျိုးသား အဖွဲ့မှ တင်ပြသောအခက်အခဲအတားအဆီးများ	အမျိုးသမီး အဖွဲ့မှ တင်ပြသောအခက်အခဲအတားအဆီးများ
၁ ကျောင်းသားများ ကိစ္စကပ် ကျောင်းဆောင် မလုံလောက်ခြင်း	၁ ကျောင်းသားများ ကိစ္စကပ် ကျောင်းဆောင် မလုံလောက်ခြင်း
၂ လမ်းပန်းဆက်သွယ်ရေး မကောင်းခြင်း	၂ လမ်းပန်းဆက်သွယ်ရေး မကောင်းခြင်း
၃ ကျွမ်းကျင်မှု မရှိဘဲ အလုပ် လုပ်ဆောင်ခြင်း	၃ ကျွမ်းကျင်မှု မရှိဘဲ အလုပ် လုပ်ဆောင်ခြင်း
၄ ကျွမ်းကျင်မှု မရှိဘဲ အလုပ် လုပ်ဆောင်ခြင်း	၄ ကျွမ်းကျင်မှု မရှိဘဲ အလုပ် လုပ်ဆောင်ခြင်း
၅ ကျွမ်းကျင်မှု မရှိဘဲ အလုပ် လုပ်ဆောင်ခြင်း	၅ ကျွမ်းကျင်မှု မရှိဘဲ အလုပ် လုပ်ဆောင်ခြင်း

ခ။ မှော်မှန်းခြင်း - နောင်လာမည့် (၅) နှစ် အတွင်း ကျေးရွာဖွံ့ဖြိုးရေး မှော်မှန်းလျာထားချက်များအား တင်ပြပါ။

အမျိုးသားအဖွဲ့မှ တင်ပြသောမှော်မှန်းချက်များ	အမျိုးသမီးအဖွဲ့မှ တင်ပြသောမှော်မှန်းချက်များ
၁ ကျောင်းဆောင် ၅၅၅ ဂရမ် ရှိလာမည်။	၁ ကျောင်းဆောင် ၁၁၅ ဂရမ် ရှိလာမည်။
၂ ကျွမ်းကျင်မှု မရှိဘဲ အလုပ် လုပ်ဆောင်ခြင်း ရှိလာမည်။	၂ ကျွမ်းကျင်မှု မရှိဘဲ အလုပ် လုပ်ဆောင်ခြင်း ရှိလာမည်။
၃ လမ်းပန်းဆက်သွယ်ရေး မကောင်းမွန် လာမည်။	၃ လမ်းပန်းဆက်သွယ်ရေး မကောင်းမွန် လာမည်။
၄ ကျွမ်းကျင်မှု မရှိဘဲ အလုပ် လုပ်ဆောင်ခြင်း ရှိလာမည်။	၄ ကျွမ်းကျင်မှု မရှိဘဲ အလုပ် လုပ်ဆောင်ခြင်း ရှိလာမည်။
၅ ကျွမ်းကျင်မှု မရှိဘဲ အလုပ် လုပ်ဆောင်ခြင်း ရှိလာမည်။	၅ ကျွမ်းကျင်မှု မရှိဘဲ အလုပ် လုပ်ဆောင်ခြင်း ရှိလာမည်။

၈။ လူထုစီမံကိန်း၏ လာမည့် (၄) နှစ်အတွက် အကျုံးမဝင်သော ဦးစားပေး ဖွံ့ဖြိုးတိုးတက်မှု လုပ်ငန်း အစီအစဉ်များအားဖော်ပြပါ။

အဆင့်	ကျေးရွာအတွက် ဦးစားပေး ဖွံ့ဖြိုးတိုးတက်မှု လုပ်ငန်းစဉ်များ	အဆိုပြုသူ (အမျိုးသားများ/ အမျိုးသမီးများ/အမျိုးသား+ အမျိုးသမီး)	ခန့်မှန်းကုန်ကျစရိတ်	အကျိုးခံစားခွင့်ရှိသူ ခန့်မှန်းခြေ အရေအတွက်
၁	ကျောင်း ဆောက် ၁၁၅ ဆောင် လျှင် ဖြစ်	၈၀ + ၅		၁၂၅၄
၂	ရွာ ချွင်း ဆေး လမ်း ဖြေခင်း	၈၀ + ၅		၁၂၅၄
၃	ရွာ ဖွင့် လမ်း ဖြေခင်း	၆		၁၂၅၄
၄	ဆိုင်လမ်း ဖွင့် ရှာ	၈၀ + ၅		၁၂၅၄
၅	ဆေး ခန်း (၈၀ ဆောင်)	၈		၁၂၅၄

၉။ လူထုစီမံကိန်း၏ လာမည့် (၄) နှစ်အတွက် အကျုံးမဝင်သော ဦးစားပေး ဖွံ့ဖြိုးတိုးတက်မှု လုပ်ငန်း အစီအစဉ်များအားဖော်ပြပါ။

အဆင့်	ကျေးရွာအတွက် ဦးစားပေး ဖွံ့ဖြိုး တိုးတက်မှု လုပ်ငန်းစဉ်များ	အဆိုပြုသူ (အမျိုးသားများ/ အမျိုးသမီးများ/အမျိုးသား+ အမျိုးသမီး)	အခန်းကဏ္ဍ
၁	ကျေးရွာ ဖြေခင်း ဖြစ်	(၆)	
၂	ပညာ ရှာ ခန်း ဆေး ခန်း ဖြစ်	(၈)	
၃	ဆေး ခန်း ဖွင့် ရှာ လမ်း ဖြစ်	(၈)	
၄			
၅			

ခေါင်းဆောင်၊ ကျေးရွာစီမံကိန်းအထောက်အကူပြုကော်မတီမှ အတည်ပြုသည်။

အမည် ဦးတင်မျိုး လက်မှတ် [Signature] နေ့စွဲ ၂၃. ၁၁. ၂၀၁၇

နောက်ဆက်တွဲ (၄) ခြားနားသောအပိုင်းများအတွက်ဦးစားပေးဖွံ့ဖြိုးရေးလုပ်ငန်းစဉ် အနှစ်ချုပ်

မူရင်းသည်အား VPSC တွင်ထားရှိရပါမည်။ အခြားဌာနများနှင့်ညှိနှိုင်းရန်အတွက်မိတ္တူအား TPIC သို့ပို့ရပါမည်။ MIS data အနေဖြင့်သွင်းရန်မလိုအပ်ပါ။

	အဆင့်	လုပ်ငန်း	မည်သူဦးစားပေးလဲ	ကျေးဇူးတင်တာဝန်ခံသူ (သို့) အုပ်စု	ပြင်ပမှမည်သူထောက်ပံ့မလဲ
အခြေခံအဆောက်အအုံ	၁	သုန်ကြေးကျောင်း တည်ဆောက်ခြင်း	အမျိုးသား		
	၂				
	၃				
	၄				
	၅				
ဘဏ္ဍရေး	၁	ဆိုင်ပျိုးရေး နှစ်ပညာရှင်များ ဖွဲ့စည်း	အမျိုးသား		
	၂				

၂၅။ ကျေးရွာအုပ်စုစီမံကိန်းလုပ်ငန်းခွဲရွေးချယ်ခြင်း (ပုံစံ-၄)

ပုံစံ - ၄ ကျေးရွာအုပ်စုစီမံကိန်းလုပ်ငန်းခွဲရွေးချယ်ခြင်း (Form PC 4)

လက်မှတ်ရေးထိုးရန်အတွက် စီမံကိန်းလုပ်ငန်းခွဲရွေးချယ်မှုအစည်းအဝေးပြီးနောက်တွင် ကျေးရွာအုပ်စုမှ CF/TF တို့၏ အကူအညီရယူ၍ ကျေးရွာစီတောက်ကော်မတီမှ လက်မှတ်ရေးထိုးပြီး အစည်းအဝေးတွင် ပြည်ပုံအောင်မြင်သွင်းရမည်။ ဤပုံစံအား ပြည်ပုံစာပြင်သွင်းပါက ကျေးရွာအုပ်စုမှ ပြီးတိုးတက်ရေးစီမံချက်တွင် TFC သို့မဟုတ်ရန်အတွက် နောက်ဆက်တွဲအဖြစ် ထားရှိရမည်။
 ကျေးရွာတစ်ရွာချင်းစီ၏ စီမံကိန်းလုပ်ငန်းခွဲဆိုင်ရာ အချက်အလက်များကို MIS သို့ ထည့်သွင်းရမည်။ (ယခုစီမံကိန်းလုပ်ငန်းခွဲ မလုပ်ကိုင်သော ကျေးရွာများ မပါဝင်ပါ။)

ကျေးရွာစည်းရုံးရေးမှူး/ဝန်ထမ်းအမည် ဒေါ်ခင်နွယ် ဦး

နေ့စွဲ 27.11.2017

ပြည်နယ်/တိုင်း မကွေး၊ ညွှန်ကြားရေးမှူးရုံး မကြီး၊ စက်ဝန်းအားအမှတ်ခြစ်ပေးပါ။ (✓) ဝက်ဝန်း(၁)၊ နှစ်စက်ဝန်း(၂)၊ ဝက်ဝန်း(၃)၊ ဝက်ဝန်း(၄)၊ ကျေးရွာအုပ်စု တံခွား။

ကျေးရွာအမည်	ဆောင်ရွက်မည့် လုပ်ငန်းများ	အတိုင်းအတာ	ခန့်မှန်း တိုးတက်ရေး အစီအစဉ်အတွက် ချိတ်ချများ	အဆိုပြုအင်ပြသူ	ခန့်မှန်းကျေးရွာစီမံကိန်း			
					စီမံကိန်းမှ ထည့်ဝင်မှု	ကျေးရွာမှ ထည့်ဝင်မှု	အခြားထည့်ဝင်မှု (ခေါ်ငြိမ်း) ထည့်ဝင်မှု / အမည်/အဖွဲ့	စုစုပေါင်း
တံခွား	စာသင်ကျောင်း ၆ ခန်း	12၀'x၅၀'x 12'		<input type="checkbox"/> ကျား <input type="checkbox"/> မ <input checked="" type="checkbox"/> အကျား+မ	83၀၀၀၀၀			83၀၀၀၀၀
ကိုင်းမ	ကျေးကျွန်ပြင်ခြင်း	၆၀'x 18'x ၀'၉"		<input type="checkbox"/> ကျား <input type="checkbox"/> မ <input checked="" type="checkbox"/> အကျား+မ	7၀၀၀၀၀၀			7၀၀၀၀၀၀
လက်ပံပွင့်	စာသင်ကျောင်း ၆ ခန်း	၉၀'x ၃၀'x 12'		<input type="checkbox"/> ကျား <input type="checkbox"/> မ <input checked="" type="checkbox"/> အကျား+မ	7၀၀၀၀၀၀			7၀၀၀၀၀၀
				<input type="checkbox"/> ကျား <input type="checkbox"/> မ <input type="checkbox"/> အကျား+မ				

ရာထူး ကျေးရွာအုပ်စု စီ/တောက်ကော်မတီ ဥက္ကဋ္ဌ အမည် လက်မှတ် ရက်စွဲ

ဒေါ်ခင်နွယ်

ဒေါ်ခင်နွယ်

၂၇။ ကဏ္ဍအလိုက်ဦးစားပေးဖွံ့ဖြိုးရေးလုပ်ငန်းစဉ်များ

ပညာရေး	၂				
	၃				
	၄				
	၅				
အခြား	၁	စတားဇီ၊ ကိုဖောက်ဖျ ရေညွှန်ခြင်း	အမျိုးသား အမျိုးသမီး		
	၂	မိုးဝတ်ကား	အမျိုးသား		
	၃				
	၄				
	၅				

၂၈။ ကျေးရွာဖွံ့ဖြိုးရေးအစီအစဉ်ဆောင်ရွက်မှုမှတ်တမ်းဓာတ်ပုံများ



ပထမအကြိမ် ကျေးရွာအစည်းအဝေးဆောင်ရွက်မှုမှတ်တမ်း



ပထမအကြိမ်ကျေးရွာအစည်းအဝေးမှတ်တမ်း

လူမှုဆန်းစစ်ခြင်းများပြုလုပ်ခြင်း



စီမံကိန်းအကြောင်းရှင်းပြခြင်း









လူထုဗဟိုပြုစီမံကိန်း

ကျေးလက်လူထုအခြေပြု ၊ ဖွံ့ဖြိုးမှုကိုတိုးရှေးရှု

လူထုဗဟိုပြုစီမံကိန်းရုံး၊ အင်းတော (တောင်စု)၊ ပေါက်မြို့နယ်၊

မကွေးတိုင်းဒေသကြီး။

ရုံးဖုန်း-၀၆၂၄၅၃၅၈

www.cdd.drdmyanmar.org

